

## Μακεδονικά

Τόμ. 31, Αρ. 1 (1998)



Oppidum celetrum: ο Λιμναίος οικισμός του Δισπηλιού Καστοριάς

N. K. Μουτσόπουλος

doi: [10.12681/makedonika.113](https://doi.org/10.12681/makedonika.113)

Copyright © 2014, ΜΑΚΕΔΟΝΙΚΑ



Άδεια χρήσης [Creative Commons Attribution-NonCommercial-ShareAlike 4.0](https://creativecommons.org/licenses/by-nc-sa/4.0/).

### Βιβλιογραφική αναφορά:

Μουτσόπουλος N. K. (1998). Oppidum celetrum: ο Λιμναίος οικισμός του Δισπηλιού Καστοριάς. *Μακεδονικά*, 31(1), 1–30. <https://doi.org/10.12681/makedonika.113>

OPPIDUM CELETRUM:  
Ο ΛΙΜΝΑΙΟΣ ΟΙΚΙΣΜΟΣ ΤΟΥ ΔΙΣΠΗΛΙΟΥ ΚΑΣΤΟΡΙΑΣ

Η μοναδική αναφορά του Κελέτρου βρίσκεται στον Τίτο Λίβιο<sup>1</sup>, όπου περιγράφεται η πορεία του Ρωμαίου ύπατου Σουλπίκιου, ο οποίος με διαταγή της ρωμαϊκής συγκλήτου, κατά το δεύτερο Μακεδονικό πόλεμο (199 π.Χ.), διά της Εορδαίας και της Ελίμειας εισέβαλε στη χώρα των Ορεστών και κατευθύνθηκε προς το Κέλετρο ακολουθώντας προφανώς το δρόμο που διασχίζει τον *Argestaeus campus*<sup>2</sup>.

Αναμφίβολα το oppidum Celetrum βρισκόταν στη λίμνη της Καστοριάς, κατά τη μαρτυρία και περιγραφή του Λιβίου. Όλοι οι επιστήμονες, αρχαιολόγοι και ερευνητές που ασχολήθηκαν με το θέμα, χωρίς κανένα δισταγμό τοποθετούν το Κέλετρο στην Καστοριά.

Νομίζω πως ο Πουκεβίλ ήταν ο πρώτος που επρότεινε την ταύτιση, όταν το 1806 παρέμεινε στην Καστοριά φιλοξενούμενος του δεσπότη. Ο Pouqueville<sup>3</sup> σχολιάζοντας το κείμενο του Λιβίου αναφέρει τα εξής: «ο ιστορικός Τίτος Λίβιος ... δίνει τη θέση του Κελέτρου, μιας πολιτείας της Ορεστίδας. Είναι μέσα σε μια χειρόνησο που επικοινωνεί με τη στεριά μ' ένα στενό λαιμό γης και την τριγυρίζει μ' ένα λάκκο που βρέχει τα κάστρα της. Περιγράφει τόσο καθαρά την πορεία του ύπατου Σουλπίκιου και τη θέση του Φιλίππου, ώστε είναι αδύνατο να μην καταλάβει κανείς, μόλις πρωτοδεί το τοπίο, για ποια πολιτεία μιλάει βλέποντας την Καστοριά»<sup>4</sup>. Όπως θα δούμε όμως δεν έχουν καθόλου έτσι τα πράγματα.

Ο Th. Desdevises-du-Dezert, στη γνωστή διατριβή του (1862), ταυτίζει τη θέση του Κελέτρου με την Καστοριά<sup>5</sup>. Το 1896 ο Μαργαρίτης Δήμιτσας ταυτίζει, επίσης, το Κέλετρο με την Καστοριά περιγράφοντας παράλληλα και το φυσικό τοπίο της μεσαιωνικής πόλεως «μόνος ό 'Ρωμαίος ιστορικός Λίβιος

1. Tit. Liv., IX, XXXI 13-XL (έκδ. Loeb), σ. 116: *Ita angustiae minore certamine quam quod animis proposuerant superatae et in Eordaeam perventum, ubi pervastatis passim agris in Elimiam consul se recepit. Inde impetum in Orestidem facit et oppidum Celetrum est adgressus in paene insula situm; lacus mania cingit; angustis faucibus unum ex continenti iter est. Primo situ ipso freti clausis portis abnuere imperium; deinde, postquam signa ferri ac testudine succedi ad portam obsessasque fauces agmine hostium viderunt, priusquam experirentur certamen metu in deditionem venerunt. Ab Celetro in Dassaretios processit urbemque Pelion vi cepit.*

2. Πρβλ. N. G. L. Hammond, *A History of Macedonia*, τ. I, Oxford 1972, σσ. 110-114, χαρτ. 11.

3. F. C. H. L. Pouqueville, *Voyage dans la Grèce*, τ. II, Paris 1820, σ. 350.

4. Φρ. Πουκεβίλ, *Ταξίδι στη Δυτική Μακεδονία (Ανοιξη του 1806)*, μτφρ. Γιάννη Τσάρα, Θεσσαλονίκη χ.χ., σ. 47. Πρβλ. W. M. Leake, *Travels in Northern Greece*, τ. I, London 1835, σσ. 330, 331.

5. Th. Desdevises-du-Desert, *Géographie ancienne de la Macédoine*, Paris 1862, σσ. 32, 39, 40.

ἀναφέρει ἅπαξ ἐν παρόδῳ, περιγράφων συγχρόνως καὶ τὴν τοποθεσίαν αὐτῆς, ἥτις ἐπειδὴ συμφωνεῖ πρὸς τὴν ὑπὸ τῶν Βυζαντινῶν περιγραφὴν τῆς θέσεως τῆς μεσαιωνικῆς Καστοριάς, ἀποδείκνυσιν ἀποχρώτως ὅτι ἡ νῦν Καστορία κεῖται ἐπὶ τῆς θέσεως τοῦ ἀρχαίου Κελέτρου καὶ οὐδεμία ἀμφιβολία ὑπολείπεται περὶ τῆς ταυτότητος αὐτῶν.

Τὸ Κελέτρον ἔκειτο ἐπὶ χειρσονήσου ἐντὸς τῆς λίμνης, κοινωνούσης διὰ τραχήλου μετὰ τῆς ξηρᾶς, ἀπολήγοντος εἰς πετρώδεις βουνούς, πέριξ τοῦ ὁποίου πύργοι καὶ μεσοπύργια ὠκοδομήθησαν ὡς τεῖχος τι καὶ κάστρον. Καὶ ἡ μὲν ἀρχαία πόλις ἔκειτο ἐν τῷ δυτικῷ μέρει τῆς χειρσονήσου, ὅπερ νῦν καλεῖται Κόστελ, ἡ δὲ μεσαιωνικὴ Καστορία κεῖται εἰς τὸ βόρειον καὶ νότιον μέρος τοῦ Ἰσθμοῦ, διηρημένη εἰς δύο τμήματα. Καὶ τὸ μὲν ἀρχαῖον ὄνομα Κελέτρον ἔλαβεν ἐκ τῆς λαμπρᾶς καὶ θελκτικῆς τοποθεσίας, ὡς ἄλλαι πόλεις, οἷον Λυχνηδός, τὸ δὲ μεσαιωνικόν ὄνομα Καστορία ἐκ τῆς ὀχυρότητος τῆς θέσεως, περιβαλλομένης δίκην κάστρου ὑπὸ βουνῶν, τῆς λίμνης καὶ τῶν πύργων καὶ μεσοπυργίων<sup>6</sup>.

Τις ἀπόψεις αὐτές επαναλαμβάνουν καὶ ο Ν. G. L. Hammond (1972), ὁ ὁποῖος καταλήγει στο συμπέρασμα πὼς «there is no doubt that is Kastoria»<sup>7</sup>, καὶ σχετικὰ πρόσφατα ἡ Φανούλα Παπάζογλου, ἡ ὁποία στη γαλλικὴ ἐπανεκδόση τῆς παλιότερης διατριβῆς τῆς τονίζει πὼς ὅλοι οἱ μέχρι σήμερα ερευνητὲς ἀποδέχονται τὴν ταύτιση Κελέτρου καὶ Καστοριάς «sans hésitation»<sup>8</sup>.

Ἡ μοναδικότητα τῆς αναφοράς τοῦ οικισμού ἀπὸ τὸ Λίβιο προβλημάτισε παλιότερα ὀρισμένους ἐπιστήμονες, κάποιοι μάλιστα, ὅπως ὁ Ἀμαντος, ἐφθασαν στο σημεῖο νὰ ἀμφισβητήσουν ἀν ἀντιγράφῃκε ὀρθά στα διάφορα χειρόγραφα ἡ ἀρχικὴ ἀναγραφή ἢ μήπως ἡ γραφή *Celetrum* ἀποτελεῖ κακὴ ἀντιγραφή τῆς λέξεως *Castrum*<sup>9</sup>. Με τὴν ἀποψη αὐτὴ συμφώνησε καὶ ὁ Παντ. Τσαμίσης<sup>10</sup>.

6. Μαγ. Δήμιτσας, *Ἡ Μακεδονία ἐν λίθοις φθεγγόμενοις*, Αθήνησιν 1896, σ. 229. Πρβλ. καὶ Oberhummer, Pauly-Wissowa, *Realencyclopädie*, XI, 1, σ. 142, λ. «Keletron».

7. Ν. G. L. Hammond, ὁ.π., σ. 116.

8. Fanoula Papazoglou, «Les villes de Macédoine à l'époque romaine», *Bulletin de Correspondance Hellénique, Supplément XVI* (1988) 238.

9. Κ. Ἀμαντος, «Μακεδονικά Σημειώματα», *Νέα Εστία* (Χριστουγεννιάτικο τεύχος) (1932) 71, 72: «Τὸ γεγονός ὅτι τὸ ὄνομα *Celetrum* ἀπαντᾷ μόνον μᾶλλον ἅπασι, γράφει, μὲν προκαλεῖ τὴν ὑποψίαν μήπως δὲν παραδόθηκε καλὰ στὰ χειρόγραφα τοῦ Λιβίου. Ἐτοί σκέφθηκα πὼς κάποιον ἄλλο ὄνομα κρύβεται μέσα στὸ *Celetrum*. Ἐπειδὴ δὲ ἐνωρὶς ὀχυρώθηκε ἡ μικρὴ χειρσόνησος τῆς λίμνης τῆς Καστοριάς, πιστεύω πὼς αὐτὸ τὸ ὀχυρωμένο oppidum λεγότανε *Castrum* καὶ αὐτὴ ἡ λέξη δὲν ἀναγνωρίστηκε κάποτε καλὰ καὶ ἐγίνε κατὰ λάθος *Celetrum*. Ἐγὼ πιστεύω, συνεχίζει ὁ Ἀμαντος, πὼς μόνον *Castrum*, Κάστρο ὀνομάστηκε ὁ πρῶτος ὀχυρωμένος συνοικισμὸς τῆς Καστοριάς». Πάντως εἶναι πολὺ δύσκολο νὰ δεχτοῦμε, πὼς ἕνας ὀχυρωμένος περίβολος, τῆς ἀρχαίας ἐποχῆς, μπορεῖ νὰ ὀνομαζόταν *Castrum*, με μᾶλλον ὀνομασία, δηλαδὴ, πολὺ μεταγενέστερη.

10. Παντ. Τσαμίσης, *Ἡ Καστοριά καὶ τὰ μνημεῖα τῆς*, Αθήναι 1949, σ. 10.

Η θεωρία του Ἀμαντου είναι ευρηματική, αλλά είναι προβληματικό αν το οχυρωμένο αρχαίο πόλισμα στα χρόνια πριν από τη ρωμαϊκή κατάκτηση μπορεί να λεγόταν *Castrum*. Πιστεύουμε πως αποκλείεται ένα πόλισμα των Ορεστών την εποχή εκείνη να λεγόταν Κάστρον. Εκτός αν ο Ρωμαίος ιστορικός αγνόησε το όνομα της οχυρής πόλεως και την αποκάλεσε «*Castrum*».

Η ονομασία *Celetrum* προβλημάτισε, όπως είδαμε, και τον *Desdevises-du-Dezert*, ο οποίος κατέληξε στην πρόταση ετυμολογίας του ονόματος του ορεστικού *oppidum*, από το «Ἥλεκτρον», αλλά και από την Ἠλέκτρα, την αδελφή του Ορέστη<sup>11</sup>.

Οι περισσότεροι επιστήμονες όμως πιστεύουν πως η ονομασία *Celetrum* (Κέλετρον) προέρχεται από το *κέλλω* (πρβλ. *κελέτρα*, το βοσκοτόπι, το θαλάσσιο ρεύμα, το περιφραγμα: *Gelände, Bezeichnung*)<sup>12</sup>. Πολλές από τις σημασίες του ρήματος έχουν σχέση με ναυτικές εργασίες ή ενέργειες (*κέλλω: II ἐπὶ πλοίων: or seamen put to shore or into harbour κελσάσῃσι δὲ ναυσὶ καθεύλομεν ἰστίᾳ*· *Οδ. 9.149.*)<sup>13</sup>. Κατά τον Ησύχιο *κέλλειν*· *τὸ εἰς γῆν ἐκτιθέναι τὴν ναῦν καὶ ἐξοκέλλειν*<sup>14</sup> (πρβλ. *κελέοντας· τοὺς ἰστόποδας καὶ τὰ ὅπως οὖν μακρὰ ξύλα, δοκοὺς, ἰστούς καὶ πῆρα οὕτω φασί. Κελοὶ γὰρ τὰ ξύλα*)<sup>15</sup>.

Κέλης κατά τον Ησύχιο είναι ο ἵππος καὶ ἵππαστής καὶ μέρος καὶ εἶδος τι νεῶς<sup>16</sup> (βλ. και λ. *κελέτρα*)<sup>17</sup> και *κέλετρον*, κατά τον Ησύχιο: *ᾧ τοὺς ἰχθύας θηρῶσιν ἐν τοῖς ποταμοῖς*<sup>18</sup>. Την αναφορά αυτή του Ησύχιου πρόσεξε ιδιαίτερα ο φιλόλογος καθηγητής Κ. Σημαιοφορίδης στη μελέτη του που δημοσιεύθηκε στο *Δελτίο Πληροφορικό Νομαρχίας Καστοριάς* (Καστορία, έτος Α', τεύχ. 2, 1968, σ. 15): *ετόνισε μάλιστα πως «εἶναι ν' ἀπορῇ κανεὶς μὲ τὸ γεγονός ὅτι ὡς τώρα κανεὶς ἀπὸ ὄσους ἀσχολήθηκαν μὲ τὴν Καστοριά δὲν πρόσεξε ἢ δὲν σκέφθηκε μὲ ἀφορμὴ τὴν διαφοροποιημένη αὐτὴ σημασία τοῦ ὄρου*

11. Th. Desdevises-du-Desert, *ό.π.*, σ. 309 σημ. 1. Πρβλ. Ευάγγελος Δημόπουλος, «Κήλητρον-Κήλητρον-Καστοριά», *Μακεδονικόν Ημερολόγιον* (1962) 39-45· Κ. Α. Σημαιοφορίδης, «Καστοριά. Ιστορική διερεύνηση του ονόματός της», *Καστοριά. Δελτίον Πληροφοριῶν Νομαρχίας Καστοριάς*, έτος Α', τεύχ. 2 (1968) 11, τεύχ. 6 (1969) 20.

12. Vl. Georgiev, «La toponymie ancienne de la peninsule balkanique», *Linguistique Balkanique* III/1 (1961) 25. Πρβλ. Liddell-Scott (= Henry George Liddell - Robert Scott, *A Greek-English Lexicon*, Oxford 1953), λ. «*κέλλω*», σ. 937.

13. Liddell-Scott, *ό.π.* Πρβλ. *Οδ. κ 511: Νῆα μὲν αὐτοῦ κέλασι, ι 546: Νῆα μὲν ... ἐκέλασμεν.* Πρβλ. Ερρίκος Στεφάνου, *Θησαυρός...*, V 1426.

14. Ἡσύχιος, (Ἡσυχίου του Αλεξανδρέως Λεξικόν), Maurigius Schmidt *Libraria Maukiana*, 1867 (Αναπατ. έκδοση 1975) στ. 856 λ. *κέλλειν*· *τὸ εἰς γῆν ἐκτιθέναι τὴν ναῦν.* Πρβλ. Pierre Chantraine, *Dictionnaire Étymologique de la langue grecque*, τ. II, σσ. 513-514.

15. Ἡσύχιος, *ό.π.*, λ. *κελέοντας*, στ. 855. Σχετ. με τὸ *κέλομαι* πρβλ. H. Frisk, *Griechisches Etymologisches Wörterbuch*, τ. I, σσ. 817-818.

16. Ἡσύχιος, *ό.π.*, στ. 856. Πρβλ. Liddell-Scott, λ. «*κέλης*», σ. 936. Πρβλ. *Oxford Latin Dictionary*, λ. *celēs-ētis* (ελλ. *κέλης*), I. A small fast boat, σ. 285.

17. Liddell-Scott, *ό.π.*· H. Frisk, *ό.π.*, τ. I, σ. 185.

18. Ἡσύχιος, στ. 855, λ. *κέλετρον*· *ᾧ τοὺς ἰχθύας θηρῶσιν ἐν τοῖς ποταμοῖς.*



Κέλετρον νὰ κάμῃ ἀνάλογες προεκτάσεις καὶ νὰ συσχετίσῃ τὸ ὄνομα Κέλετρον μὲ τὴ σημασία αὐτὴ ... (ἀλλὰ νὰ) ἐπιμένουν στὴν ἐτυμολόγηση (τῆς ὀνομασίας) ἀπὸ τὸ ρῆμα κηλῶ καὶ νὰ τοῦ δίνουν τὴν σημασία τοῦ θελγῆ-τρον». Οριοσμένοι συγγραφεῖς ἐπιχειροῦν τὴν ἐτυμολογία τοῦ ὀνόματος ἀπὸ τὸ ρ. «κηλῶ», που σημαίνει θέλγω<sup>19</sup> (πρβλ. *κήλ-ησις, κηλ-ητήριον, κήληθρον*)<sup>20</sup>.

Κατὰ τὸ Θησαυρὸ τοῦ Ερρίκου Στεφάνου (V, 1514), *κήλητρον* [*κηλητήριον*] (πρβλ. *Cecltrum*) σημαίνει θελκτήριον καὶ κατὰ τὸν Ησύχιον *κήληθρον* *τὸ κηλοῦν καὶ πεῖθον*.

Ιδιαίτερα βοηθητικὴ πραγματικὰ εἶναι ἡ ἐρμηνεία που μας διέσωσε ὁ Ησύχιος τοῦ κελέτρον (κηλητρου): *ὃ τοὺς ἰχθύας θηρώσιν ἐν τοῖς ποταμοῖς*. πρόκειται, δηλαδὴ, γιὰ ἓνα «εργαλεῖο» με τὸ ὁποῖο ἀλιεῦαν τὰ ψάρια ἀπὸ τὰ ποτάμια —καὶ πιστεύω πως παρόλληλα θα τὸ χρησιμοποιοῦσαν καὶ στὶς λίμνες— ὅπως παρόμοια συστήματα μεταχειρίζονται καὶ σήμερα στὶς λιμνοθάλασσές μας γιὰ νὰ «σαγηνεύουν» (αἰχμαλωτίζουν) τὰ ψάρια.

Πραγματικὰ τὴ λέξη αὐτὴ μεταχειρίζεται ὁ Ηρόδοτος (VII 31)<sup>21</sup>, γιὰ νὰ δηλώσῃ τὸν τρόπο αἰχμαλωσίας ἀπὸ τοὺς Πέρσες τῶν Ἑλλήνων τῶν νησιῶν τοῦ ΒΑ Αἰγαίου, ὅπως ακριβῶς οἱ ψαράδες καὶ σήμερα αἰχμαλωτίζουν τὰ ψάρια «σαρώνοντας» τὸ βυθὸ τῆς θάλασσας με κατάλληλα δίχτυα («σαγή-νες») <sup>22</sup>. Κατὰ τὸν Ησύχιον: *σαγηνεύειν, θηρεύειν, αἰχμαλωτίζειν ἢ ἀλιεῖν*<sup>23</sup>. Τὴ μορφὴ τῆς «σαγήνης» ὁ Ησύχιος καθορίζει ὡς ἐξῆς: *«σαγήνη· πλέγμα τι ἐκ καλᾶμων εἰς θήραν ἰχθύων [Λάκωνες]»*<sup>24</sup>. Τὸ ρῆμα σαγηνεύω ὁ Ηρόδοτος χρησιμοποιεῖ καὶ σὲ μιαν ἄλλη περίπτωσιν (III 149): *τὴν δὲ Σάμον σαγηνεύσαντες οἱ Πέρσαι παρέδωσαν Συλυσῶντι ἔρμῃον ἐοῦσαν ἀνδρῶν καὶ ὁ Ησύχιος ἐρμηνεύοντας τὸ «σαγηνεύσαντες» τοῦ Ηροδότου τὸ ἐπεξηγεῖ: τοὺς πολιορκηθέντας δικτυοῖς ἔθος ... οἷς καὶ σαγηνεύειν τοῦτο Ἑλλήνες*. Δηλαδὴ, γιὰ τὴν αἰχμαλωσία μεταχειρίζονταν καὶ σύστημα δικτυῶν· οἱ Ἕλληνες τῇ

19. Ερρίκος Στεφάνου, *Θησαυρός...*, λ. «Κέλετρον»: «Κήλητρον, sicut θέλκτρον, φίλτρον, παραμύθιον». Ἡσύχιος, ὅ.π., στ. 867: «κηλούμενος, τερπόμενος». Πρβλ. Μαργαρ. Δήμιτσας, *Μακεδονικά, Αρχαία Γεωγραφία τῆς Μακεδονίας, Μέρος Δεύτερον Τοπογραφία*, Αθήνησι 1874, σ. 86.

20. Liddell-Scott, λ., σ. 947.

21. Ηρόδοτος, *Ιστορία*, VII 31: «ὁ δὲ ναυτικός στρατὸς ὁ Πελοπόννησος περὶ Μίλητον τῷ δευτέρῳ ἔτει ὡς ἀνέπλωσε, αἰρέει εὐπετέως τὰς νήσους τὰς πρὸς τῇ ἡπείρῳ κειμένας, Χίον καὶ Λέσβον καὶ Τένεδον. Ὅπως δὲ λαβοὶ τινὰ τῶν νήσων, ὡς ἐκάστην αἰρέοντες οἱ βάθραφοι ἐσαγίνεον τοὺς ἀνθρώπους. Σαγηνέουσι δὲ τόνδε τὸν τρόπον· ἀνὴρ ἀνδρὸς ἀπάμενος τῆς χειρὸς ἐκ θαλάσσης τῆς βορήνης ἐπὶ τὴν νοτίην διήκουσι καὶ ἔπειτα διὰ πάσης τῆς νήσου διέρχονται ἐκθηρεύνοντες τοὺς ἀνθρώπους».

22. Ν. Ι. Σπεράντσας, λ. «αλιεία», *Μεγάλῃ Ἑλληνικῇ Ἐγκυκλοπαίδεια Πυρσοῦ*, τ. Γ', 1927, σ. 777 καὶ εἰκ. 29, 6: «εἶδος σαγήνης, μετὰ πτερυγίων, διὰ λίμνας, ποταμοὺς, ρυάκας». Πρβλ. Liddell-Scott, λ. «σαγην-ευτήρ», σ. 1580, one who fishes with the σαγίνη, λ. «σαγην-εὔω», surround and take fish with a drag-net (σαγήνη).

23. Ἡσύχιος, ὅ.π., λ., στ. 1331.

24. Ἡσύχιος, ὅ.π., λ., στ. 1331.

διαδικασία αυτή ονόμαζαν «ψάρεμα» (άλιεύειν) (σαγηνεύειν), γιατί κατά τη Σούδα: «*σαγηνεία ἢ ἀλιεία*» και «*σαγήνη καὶ σαγηνευτήρ ὁ ἀλιεύς*»,<sup>25</sup>.

Σημαντική, για την κατανόηση της χρησιμοποιήσεως από λιμνοδιαίτους λαούς διαφόρων συστημάτων για την αλιεία, είναι η πληροφορία του Ηρόδοτου, η οποία αναφέρεται στην εποχή της εκστρατείας του Μεγάβαζου στην περιοχή του Παγγαίου και στην προσπάθειά του να «σαγηνεύσει» τον Παιονικό λιμνοδιαίτο πληθυσμό της Πρασιάδας. Οι Πάιοι στις λιμναίες (επάνω σε ξύλινες εξέδρες) οικήσεις τους χρησιμοποιούσαν, σύμφωνα με την περιγραφή του Ηρόδοτου, ένα σύστημα αλιείας με «κύρτο» (κοφινέλα), που ο Ηρόδοτος (V 16, 18) ονομάζει *σπυρίδα*, την οποία κατέβαζαν (κρεμούσαν με σχοινί) από την καταπακτή που διέθετε κάθε καλύβα επάνω στην εξέδρα (δταν *τήν θύρην τὴν καταπακτὴν ἀνακλίνῃ, κατεῖ σχοινίῳ σπυρίδα κενὴν ἐς τὴν λίμνην καὶ οὐ πολλόν τινα χρόνον ἐπισχὼν ἀνασπᾷ πλήρεα ἰχθύων*).

Τη μορφή της «σπυρίδος» μπορούμε να συμπεράνουμε από την περιγραφή της Σούδας: «*σπυρίδιον...*»· *οἱ γὰρ πρεσβύτεροι διὰ τὸ μόλις βαδίζειν ἐν σπυρίδι ἐκρυσπτον τὸν λύχνον, ὥστε σώζειν τὸ πῦρ*<sup>26</sup>. Τη φράση αυτή θα μπορούσαμε να ερμηνεύσουμε σαν ένα προστατευτικό κάλυμμα του λυχναριού· όπως αυτά που χρησιμοποιούνται μέχρι τις μέρες μας για τα λαδολύχναρα στα χωριά και που τα μεταχειρίζονται οι χωρικοί όταν θέλουν να επισκεφθούν τη νύχτα νεογέννητα ζώα, όπως επίσης και στα νεκροταφεία· δηλαδή παρόμοια με την ποικιλία μορφών που έχουν και σήμερα οι *κύρτοι*, οι κοφινέλες για το ψάρεμα ορισμένων ψαριών. Πρόκειται για ένα σύστημα ψαρέματος από την ακτή με κοφινέλες, που βυθίζουν στα ρηχά νερά της θάλασσας ή των λιμνών τοποθετώντας στο εσωτερικό τους κατάλληλα δολώματα. Τα ψάρια μπαίνουν στο κοφίνι από μια κατάλληλα διαμορφωμένη είσοδο, η οποία εισέχει σε μορφή κοντού σωλήνα προς το εσωτερικό του καλαμένιου ή ψάθινου κοφινιού (*κύρτου*), και δεν μπορούν να βγουν έξω.

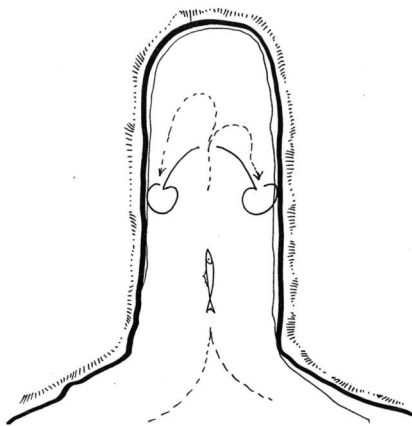
Ανακεφαλαιώνοντας, διαπιστώνουμε πως η ονομασία *Celetrum*, *Κέλετρον* και *Κήλητρον* έχει σχέση με ενάλιες ενασχολήσεις και μάλιστα με συστήματα αλιείας σε ποτάμια και λίμνες, ακόμα και με εργαλεία ψαρέματος (ειδικές «σαγήνες»), αλλά και με μορφές ειδικών ακατίων.

Επειδή οι ετυμολογήσεις του «κελέτρου» που αναφέραμε στα προηγούμενα μας προέξηναν ιδιαίτερο ενδιαφέρον, αναζητήσαμε παλιούς ψαράδες της λίμνης, για να μας περιγράψουν τις τεχνικές των εργαλείων (παγίδων) που χρησιμοποιούσαν και την ντόπια ονοματολογία τους.

Η λίμνη και σήμερα, μα παλιότερα ακόμα περισσότερο, ήταν πλούσια σε ψάρια κρινοντας μάλιστα και από έναν τρόπο ψαρέματος, όπου με καμάκια

25. *Λεξικόν Σούδα* (Σουΐδα), τ. Ε', έκδ. Imm. Bekker, σ. 930.

26. *Λεξικόν Σούδα* (Σουΐδα), τ. Ε', έκδ. Imm. Bekker, σ. 972.



### ΛΙΜΝΗ

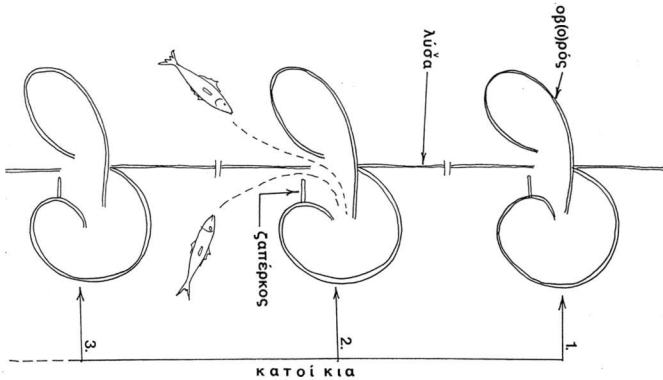
Εικ. 1. Παγίδα στο βυθό κολλίσκου στην όχθη της λίμνης.

χτυπούσαν χωρίς να σημαδεύουν, «στα κουτουρού». Σήμερα χρησιμοποιούν τον τρόπο αυτό, αλλά τα καμάκια έχουν αντικατασταθεί με τράιινες. Οι παλιοί μάλιστα διηγούνται ότι οι γουλιανοί έφθαγαν τότε τις 100 οκάδες. Γνωστά ψάρια της λίμνης είναι το γριβάδι (κυπρίνος, οι πεταλούδες σήμερα), οι τούρνες, το γλίνι (χρυσόψαρο), τα πλατύκια, τα πρικιά, κέφαλοι, τα τσιρόνια, οι γουλιανοί και τα χέλια.

Τα ψάρευαν με διάφορους τρόπους και γνωστές τεχνικές, όπως τα αγκίστρια, αλλά και τραβούσαν και ζάγαζα (ένα είδος ανεμότρατας). Αυτό όμως που μας ενδιαφέρει, όπως ήδη αναφέραμε είναι το σύστημα της αλιείας με παγίδες.

Πρόκειται για τα παλιά «συστήματα» (κατασκευές, παγίδες), τα οποία τοποθετούσαν στο βυθό, στις όχθες της λίμνης και με κατάλληλη διεύθυνση ανάγκασαν τα ψάρια να κατευθυνθούν στους περικλειστούς χώρους, από τους οποίους μετά δεν μπορούσαν να ελευθερωθούν. Παραθέτω τα σχετικά σκαριφήματα που έγιναν με τις οδηγίες του κ. Χρ. Λιάλη (εικ. 1).

Παλιότερα χρησιμοποιούσαν ένα σύστημα με καλάθια, ένα είδος «κοφινέλας» (κύρτου), που τα τοποθετούσαν στη σειρά, κατά διαστήματα, γραμμικά (εικ. 2) και το ονόμαζαν «κατοίκια». Η κατασκευή είχε πλάτος 1,00 μ. και ήταν από ψάθα (κότσα). Ο αριθμός των «παγίδων» δεν ξεπερνούσε τις 10.



Εικ. 2. «Κατοίκια».

Την αριστερή «κοιλιά» του συστήματος την ονόμαζαν «οβορό» (αυλή), ίσως από τη σλαβ. λέξη *dvor* (εικ. 2). Το σύστημα της εισόδου ονόμαζαν *ζαπέρκος* (εικ. 2). Την ευθύγραμμη καλαμωτή που συνέδεε τα επιμέρους «κατοίκια» ονόμαζαν *λύσα*.

Σύστημα με «κατοίκια» κατασκεύαζαν και σε μικρούς τεχνητούς κολπίσκους στην όχθη της λίμνης (εικ. 1)<sup>27</sup>.

Γενικά τα «κατοίκια» τα τοποθετούσαν σε σημεία της λίμνης, όπου «ρασιζεται» το ψάρι. Σήμερα ο γουλιανός ρασιζεται πέρα, δεξιά από το Διοσηλιό, ανατολικά στο «Γκόλι». Το σύστημα ψαρέματος με «κατοίκια» σήμερα, έχει αντικατασταθεί από τα «νταούλια».

Πιθανότατα *κελέτρα* ονόμαζαν, κατά την αρχαιότητα, ένα σύστημα με «κατοίκια» που παρομοίαζε υπερβολικά με το αμυντικό σύστημα διατάξεως των τειχών από πασσάλους, του οικισμού, που από τη μεγάλη ομοιότητα έλαβε και το όνομα *Κελέτρα*, *Κελέτρον*.

Είναι συνεπώς λογικό να οδηγηθούμε, όχι όπως έκαναν όλοι οι επιστήμονες μέχρι σήμερα, στην τοποθέτηση του οικισμού του Κελέτρου στο απόκρημνο βουνό ή στο Λαιμό της Χερσονήσου που εισχωρεί στη λίμνη της Καστοριάς (Ορεσιτιάδας;), όπου πραγματικά διασώζονται ικανά προϊστορικά, αλλά και μεταγενέστερα λείψανα (τα οποία όμως δεν ανήκουν στο Κελέτρο)<sup>28</sup>, αλ-

27. G. Dagron, «Poissons, pêcheurs et poissonnier de Constantinople», *Constantinople and its Hinterland Papers from the Twenty-seventh Spring Symposium of Byzantine Studies*, Oxford, April 1993, Variorum 1995, σ. 57-73, ιδίως σ. 62, εικ. 1, σ. 63, εικ. 2-3.

28. Πρβλ. Ν. Κ. Μουτσόπουλος, «Καστοριά. Ιστορία-Μνημεία-Λαογραφία, από την ίδρυσή της μέχρι τον 10ο μ.Χ. αιώνα. Προϊστορική, ιστορική και παλαιοχριστιανική εποχή», *Επι-*

λά αντίθετα στον λιμναίο οικισμό του Δισπηλιού, τον οποίο και περιγράφει με πολύ μεγάλη ακρίβεια το κείμενο του Λίβιου (βιβλ. IX, XXXI, 13-XL):

«Μια λίμνη περιτριγυρίζει τα τείχη του Κελέτρου. Μια στενή λουρίδα γης προσφέρει τη μοναδική δίοδο από την ξηρά. Στην αρχή οι αυτόχθονες, έχοντας εμπιστοσύνη στην οχυρότητα της θέσεώς τους, αφού έκλεισαν τις πύλες αρνήθηκαν να παραδοθούν. Όταν όμως αντίκρουσαν τα λάβαρα των ρωμαϊκών λεγεώνων και την εμπροσθοφυλακή, (η οποία) αφού έλαβε θέση μάχης, να προχωρεί προς τις πύλες και τον ισθμό γεμάτο εχθρικά στρατεύματα, πανικόβλητοι έσπευσαν να παραδοθούν πριν αρχίσουν να πολεμούν».

Για έναν που γνωρίζει την τοπογραφία της περιοχής, είναι εύκολο να αναγνωρίσει την έσχατη φάση των οχυρώσεων του (νεολιθικού) λιμναίου οικισμού. Άλλωστε η περιγραφή του Λίβιου ταιριάζει περισσότερο σε ένα νησί, το ονομάζει μάλιστα<sup>29</sup>, παρά σε ένα ολόκληρο βουνό που εισχωρεί στη λίμνη σχηματίζοντας μια πολύ μεγάλη χερσόνησο: «Μια λίμνη περιτριγυρίζει τα τείχη του Κελέτρου». Πραγματικά η λίμνη περιβάλλει τη νησίδα, η οποία οχυρώθηκε, κατά τον Α. Κεραμόπουλλο, στα χρόνια του Αρχέλαου<sup>30</sup> και μέχρι πριν λίγα χρόνια, όπως διακρίνεται άλλωστε και σε προπολεμικές αεροφωτογραφίες και όπως ακριβώς την περιγράφει ο Λίβιος, μια «στενή λουρίδα γης προσφέρει τη μοναδική δίοδο από την ξηρά».

Για την κατανόηση της προϊστορίας της κατασκευής αυτής μας είναι χρήσιμη μια αναφορά του Ηρόδοτου (V 16), όπου περιγράφει τους λιμναίους οικισμούς των Παιόνων της περιοχής της Πρασιάδας την εποχή της εισβολής του Μεγάβαζου. Ειδικά μας ενδιαφέρουν οι πληροφορίες που αναφέρονται στην επικοινωνία της ξύλινης εξέδρας με την όχθη: *ἱκρία ἐπὶ σταυρῶν ὑψηλῶν ἐξευγμένα ἐν μέσῃ ἔστικε τῇ λίμνῃ, ἔσδοδον ἐκ τῆς ἡπείρου στεινὴν ἔχοντα μὴ γεφύρῃ* (V 16, 5-7).

Όπως ακριβώς συνέβαινε και με τη στενή (επίχωση), δηλαδή στη στενή λωρίδα γης, που ήταν και η μοναδική δίοδος επικοινωνίας του οχυρωμένου νησιού με την ακτή και η οποία προφανώς αντικατέστησε τη μακρότατη ξύλινη γέφυρα επικοινωνίας της λίθινης ή της λιθοχαλκής εποχής.

Δεν θα πρέπει όμως στο σημείο αυτό να παραβλέψουμε την αναφορά του Ηρόδοτου στο φυλετικό προσδιορισμό των λιμνοδίαιτων φύλων, που κατοικούσαν γύρω από το Παγγαίο και την Πρασιάδα λίμνη: πρόκειται για τους Παίονες, που αρχικά είχαν απωθήσει ένα μεγάλο τμήμα τους οι Μακε-

στημονική Επετηρίδα της Πολυτεχνικής Σχολής - Τμήμα Αρχιτεκτόνων, τ. ΣΤ', Θεσσαλονίκη 1974, σ. 280 εξ.

29. Tit. Liv., XXXI 40, 2: *inde impetum in Orestidem facit et oppidum Celetrum est adgressus in paene insula situm; lacus maenia cingit; angustis faucibus unum ex continenti iter est.*

30. Αντ. Κεραμόπουλλος, «Ανασκαφή ἐν Καστορίᾳ», *Πρακτικά Αρχαιολογικής Εταιρείας* (= ΠΑΕ) (1940) 22.

δόνες από τις αρχικές τους κοιτίδες, στη Δυτική Μακεδονία, και στη συνέχεια ο Μεγάβαζος έναν άλλο, απροσδιόριστο αριθμό, στην Ασία<sup>31</sup>.

\*

Από την περιγραφή του Τίτου Λίβιου βγαίνουν χρήσιμα συμπεράσματα. Η εισβολή των ρωμαϊκών λεγεώνων, που έφθασαν στην ενδοχώρα της Ορεστίδας, δημιούργησε σύγχυση στον πληθυσμό. Όταν μάλιστα εμφανίστηκαν πάνοπλοι με τα λάβαρα τους, συντεταγμένοι, έτοιμοι για επίθεση, μπροστά στις πύλες του κάστρου, δημιουργήθηκε πανικός στους Ορέστες του Κελέτρου και αναγκάστηκαν να παραδοθούν.

Το κείμενο αναφέρει με έμφαση τις πύλες του οχυρωμένου οικισμού («έκλεισαν τις πύλες», ο εχθρός «προχωρεί προς τις πύλες»), οι οποίες προφανώς βρίσκονταν στη μεσημβρινή πλευρά της οχυρωμένης νησίδας, προς την πλευρά του βουνού (των Δουπιάκων), όπου και η στενή λωρίδα γης με την οποία άλλοτε ο λιμναίος νεολιθικός πασσαλόπηκτος οικισμός επικοινωνούσε με ξύλινη γέφυρα και στα ιστορικά χρόνια με λωρίδα γης (που σε τμήμα της ίσως, κοντά στο κάστρο, υπήρχε ανασυρόμενη γέφυρα).

Φαίνεται πως με την παράδοση των κατοίκων του Κελέτρου θα έγινε κάποια συμφωνία και, βέβαια, θα διασώθηκε το πόλισμα από καταστροφή. Πάντως γνωρίζουμε πως οι Ρωμαίοι μόνο στους Ορέστες παραχώρησαν αυτονομία<sup>32</sup>.

Σήμερα η Β. πλευρά του τείχους του νησιού έχει επιχωθεί από φερτά υλικά και έτσι η μορφή της προς τη νότια όχθη της λίμνης δεν είναι δυνατόν ακόμα να προσδιοριστεί. Από τα λείψανα που διατηρούνται, και ασφαλέστερα την εποχή που επισκέφθηκε το νησί ο αρχαιολόγος Ν. Παππαδάκης<sup>33</sup> στις αρχές του αιώνα, μπορούμε να βγάλουμε το συμπέρασμα ότι είχαν

31. Ἡρόδοτος, V 15, 26: οὕτω δὴ Παϊόνων Σιριοπαῖονές τε καὶ Παϊόπλαι καὶ οἱ μέχρι τῆς Πρασιάδος λίμνης ἐξ ἡθέων ἐξαναστάντες ἦγοντο ἐς τὴν Ἀσίην V 16, 22: Παϊόνων μὲν δὴ οἱ χειρωθέντες ἦγοντο ἐς τὴν Ἀσίην ...

32. Δ. Κανατσούλης, «Η οργάνωση της Ἀνω Μακεδονίας κατά τους ρωμαϊκούς χρόνους», *Πεπραγμένα του Α΄ Διεθνούς Συμποσίου «Αρχαία Μακεδονία»*, Θεσσαλονίκη 1970, σ. 187 ἐξ. Παντ. Τσαμίσης, ὁ.π., σ. 13. Πβλ. Μαργαφ. Δήμητρας, *Η Μακεδονία ἐν λίθις φθεγγομένοις*, σσ. 229, 230.

33. Τις πρώτες πληροφορίες για την ύπαρξη του οχυρού νησιού του Δισπηλιού μας τις έδωσε ο αρχαιολόγος Ν. Γ. Παππαδάκης. Το σχετικό απόσπασμα έχει ενδιαφέρον και το παραθέτουμε: «Μόνον παρά τὴν νοτίαν ὄχθην τῆς λίμνης ἐπὶ τοῦ "νησιού" τῶν Δουμπιάκων, γλῶσσης δηλαδὴ γῆς ἐξεχούσης ὑπὲρ τὸν (σήμερον ἐν χειμῶνι μόνον) λιμνόκλυστον μυχὸν σώζεται ἐν μέρει - μέχρι 2 μ. ὕψους ἐνιαχοῦ - τεῖχος πολυγωνικὸν μεγάλων πελεκητῶν λίθων εἰς μῆκος κατὰ μὲν τὸ ἄνωτ. σκέλος 40 μ., κατὰ δὲ τὸ Ν-ΝΔ ἐλαφρῶς καμπυλοῦμενον μέχρι 150 μ. πάχους 2-2,50 μ. καὶ ὕψους μέχρι 1,50 ἐνιαχοῦ, μὲ ἔχνη πύλης καὶ δύο πύργων (ὧν ὁ παρὰ ταύτην 4γωνος, ὁ ἕτερος στρογγύλος ἐν θεμελίῳ) - ἀσφαλῶς ἀρχ. ἑλληνικὸν καὶ ἀποτελοῦν προμαχώνα τινά, φαίνεται, πρὸς τὴν γῆν τοῦ δεσποζόντος τῆς λίμνης καὶ ἄλλοθεν δυπροσίτου Κελέτρου». Ν. Γ. Παππαδάκης, «Ἐκ τῆς Ἀνω Μακεδονίας», *Ἀθηνά* 25 (1913) 440-441· Ἀντ. Κεραμόπουλλος, *ΑΕ*, 1932, σ. 94, εικ. 62.

μια ακανόνιστη (πολυγωνική κάτοψη). Η μοναδική είσοδος βρισκόταν στη μέση της Ν. πλευράς, μπροστά ακριβώς από το ναό της Αναλήψεως. Το πάχος του τείχους, όπως μετρήθηκε σε σημείο που διατηρείται καλύτερα, είναι 2,50 μ.

Με βάση τα δεδομένα αυτά θα μπορούσαμε, προς το παρόν, να προτείνουμε μια μορφή της οχυρωμένης νησίδας όπως θα ήταν την εποχή που περιγράφει τις πολεμικές επιχειρήσεις στην Ορεστίδα ο Σουλπίκιος.

\*

Οι Παίονες πρωτοαναφέρονται από τον Όμηρο, ο οποίος και προσδιορίζει την πρωτεύουσά τους Αμυδώνα στην κοιλάδα του Αξιού:

*Αὐτὰρ Πυραΐχμης ἄγε Παίονας ἀγκυλοτόξους  
τήλοθεν ἐξ Ἀμυδῶνος ἅπ' Ἀξιῷ εὐρὺ ρέοντος*<sup>34</sup>

.....

*καὶ βάλε Πυραΐχμην, ὃς Παίονας ἵπποκορουστάς  
ἦγαγεν ἐξ Ἀμυδῶνος ἅπ' Ἀξιῷ εὐρὺ ρέοντος*<sup>35</sup>

.....

*εἴμ' ἐκ Παιονίης ἐριβώλου, τηλόθ' ἐούσης  
Παίονας ἄνδρας ἄγων δολιγεγχεάς . . .  
αὐτὰρ ἐμοὶ γενεὴ ἔξ Ἀξιῷ εὐρὺ ρέοντος*<sup>36</sup>.

Όταν ο Πυραΐχμης σκοτώθηκε στην Τροία, ήλθε να τον αντικαταστήσει από την Παιονία ο Αστεροπαῖος που ήταν γιος του Πηλεγόνο, γιου του Αξιού και της Περίβοιας<sup>37</sup>. Πολλοί, όπως ο Στράβωνας, θεωρούν τους Παίονες Πελαγόνες: τὸν δὲ Ἀστεροπαῖον, ἓνα τῶν ἐκ Παιονίας στρατευσάντων ἐπ' Ἰλιον ἡγεμόνων, οὐκ ἀπεικίτως νῖδὸν λέγεσθαι Πηλεγόνο, καὶ αὐτοὺς τοὺς Παίονας καλεῖσθαι Πελαγόνες<sup>38</sup>. Και σε άλλη επιτομή του Στράβωνα διαβάζουμε: Ὅτι ὁ παρ' Ὀμήρῳ Ἀστεροπαῖος νῖδὸς Πηλεγόνο, ἐκ Παιονίας ὦν τῆς ἐν Μακεδονίᾳ ἱστορεῖται· διὸ καὶ Πηλεγόνο, νῖδὸς· οἱ γὰρ Παίονες Πελαγόνες ἐκαλοῦντο<sup>39</sup>. Οι Πελαγόνες όμως και οι Πελασγοί ήσαν ἔθνη συγγενικά<sup>40</sup>.

Η πρωτεύουσα των Παιόνων Αμυδών, όπως την αναφέρει ο Όμηρος, αργότερα αναφέρεται ως Αβυδών από το Στράβωνα (Ζ', 330, 20, Teubner, σ. 459):

34. Όμηρος, *Ιλ.* Β 848-850.

35. Όμηρος, *Ιλ.* Π 287.

36. Όμηρος, *Ιλ.* Φ 154-157.

37. Όμηρος, *Ιλ.* Φ 137.

38. Στράβων, *Εκ του Ζ'*, αποσπ. 38.

39. Στράβων, *Εκ του Ζ'*, επιτ. 39.

40. Αθ. Ιωαννίδης, *Η αρχαία Μακεδονία*, Εν Αθήναις 1911, σ. 25.

Ἐπίκειται δὲ τῷ ποταμῷ (Ἀξιῷ) τούτῳ χωρίον ἐρυμνόν, ὃ νῦν μὲν καλεῖται Ἀβυδών, Ὅμηρος δὲ Ἀμυδῶνα καλεῖ καὶ φησι τοὺς Παίονας ἐντεῦθεν εἰς Τροίαν ἐπικούρους ἐλθεῖν τηλόθεν ἐξ Ἀμυδῶνος ἀπ' Ἀξιοῦ εὐρὺ ρέοντος.

Ἐκτοτε χάνονται τὰ ἰχνη της. Φαίνεται ὅτι κατεσκάφη ἀπὸ τοὺς Ἀργεάδες Μακεδόνες τὴν ἐποχὴ της ἐπεκτάσεώς τοὺς πρὸς τὴ βορειοανατολικὴ Μακεδονία, γιατί οἱ Παῖονες φαίνεται ὅτι πρόβαλαν ἀντίσταση.

Ἡ ονομασία τῆς Ἀμυδῶνας, πού βρισκόταν στίς ὀχθές τοῦ Ἀξιοῦ, προέρχεται, κατὰ τὸ Vladimir Georgiev ἀπὸ τὸ \**ambh(i)-udon*, πού σημαίνει γύρω ἀπὸ τὸ νερό («autour de l'eau»)⁴¹. Ἀλλὰ καὶ οἱ ονομασίες ἄλλων οικισμῶν τοὺς ἀναφέρονται στο ὑγρὸν στοιχεῖον, ὅπως τὸ *Βρυάνιον*, πού ἀναφέρει ὁ Στράβωνας, προέρχεται ἀπὸ τὴ ρίζα \**bhr(u)-n*, *φρέαρ* (γερμ. *Brunnen*)⁴², *Astibus* (τὸ σημερινό *Stip*), πού προέρχεται ἀπὸ τὸ \**ad-tibhos* (dt>st): (ad, ἀδ-σημαίνει κοντά, πλησίον, ἀδ-τίφος), σχετίζεται κατὰ τὸν VI. Georgiev με τὰ ἑλῆ⁴³.

Ἡ καταγωγή τῶν Παϊόνων ἀποτελεῖ ἓνα πρόβλημα. Ὁ Ὅμηρος τοὺς περιλαμβάνει στο στρατόπεδο τῶν Θρακοπελασγικῶν λαῶν πού συμπαράταχθηκαν με τοὺς Τρῶες κατὰ τὸν Τρωϊκὸ πόλεμο⁴⁴. Πολλοὶ θεώρησαν πὼς ἡ συμμαχία αὐτὴ οφείλεται στοὺς συγγενικοὺς δεσμοὺς τῶν Παϊόνων πρὸς τοὺς Τρῶες, στὴν κοινὴ παράδοση καὶ γλώσσα⁴⁵.

Ὁ Ἡρόδοτος (V 13, 2) θεωρεῖ τοὺς Στρυμόνιους Παῖονες συγγενεῖς καὶ ἀποίκους τῶν Τευκρῶν τῆς Τροίας⁴⁶. Ὁ ἴδιος ὁμῶς τοὺς ξεχωρίζει ἀπὸ τοὺς Θράκες:

Ἡρόδ. IV 33, 7: τὰς Θρηκίας καὶ τὰς Παιονίδας γυναικας, ἐπεὰν θύωσι τῇ Ἀρτέμειδι τῇ βασιλεῖ, οὐκ ἄνεν πυρῶν καλᾶμης ἐρδούσας τὰ ἱρά.

Ἡρόδ. IX 115, 4: (Μαρδόνιος) ἔνθα καὶ τὸ ἱρὸν ἄρμα καταλιπὼν τοῦ Διός, ὅτε ἐπὶ τὴν Ἑλλάδα ἦλαννε, ἀπιὼν οὐκ ἀπέλαβε, ἀλλὰ δόντες οἱ Παῖονες τοῖσι Θρηξὶ ἀπαιτέοντος Ξέρξῳ ἔφασαν νεμομένας ἀρπασθῆναι ὑπὸ τῶν ἄνω Θρηκίων⁴⁷.

Ὁ Θουκυδίδης ἐπίσης ἔχει τὴν ἴδια γνώμη, ὅταν περιγράφει τὰ ὅρια τῆς Στρυμονικῆς περιοχῆς τοὺς καὶ τοὺς γείτονες λαοὺς στα χρόνια τῆς ἐκστρατείας τοῦ Σιτάλκη: (Σιτάλκης) ἐπορεύετο ἐπὶ τὴν Μακεδονίαν πρῶτον μὲν διὰ τῆς αὐτοῦ ἀρχῆς, ἔπειτα διὰ Κερκίνης ἐρήμου ὄρους, ὃ ἐστὶ μεθόριον Σιντῶν καὶ Παϊόνων· ἐπορεύετο δὲ δι' αὐτοῦ τῇ ὁδῷ ἣν πρότερον αὐτὸς ἐποιήσατο τε-

41. VI. Georgiev, «La toponymie ancienne de la peninsule balkanique et la thèse Méditerranéenne», *Linguistique Balkanique* III, fasc. 1 (Sofia 1961) 32.

42. VI. Georgiev, ὁ.π.

43. VI. Georgiev, ὁ.π.

44. Γ. Β. Καφταντζής, *Ιστορία τῆς πόλεως Σερρών*, τ. Β', Σέρρες 1972, σ. 196.

45. Παν. Κ. Γυλιόκας, *Ἡ καταγωγή τῶν αρχαίων Μακεδόνων*, Θεσσαλονίκη 1977, σ. 29.

46. Ἡρόδοτος, V 13, 2: *εἶησαν δὲ Τευκρῶν τῶν ἐκ Τροίης ἄποικοι*.

47. Πρβλ. Γ. Β. Καφταντζής, ὁ.π., σ. 197.



μὼν τὴν ὕλην, ὅτε ἐπὶ Παίονας ἐστράτευσεν. τὸ δὲ ὄρος ἐξ Ὀδρυσσῶν διόντες ἐν δεξιᾷ μὲν εἶχον Παίονας, ἐν ἀριστερᾷ δὲ Σιντούς καὶ Μαιδούς ... πολλοὶ γάρ τῶν αὐτονόμων Θρακῶν ἀπαράκλητοι ἐρ' ἄρπαγὴν ἠκολούθησαν<sup>48</sup>.

Ο Στράβωνας θεωρεῖ τους Παίονες ἀποίκους Φρυγῶν<sup>49</sup>. Ορισμένοι ἐπιστήμονες τους θεωροῦν Φρυγοκετταίους που μιλοῦσαν, ὅπως καὶ οἱ Μυκηναῖοι, ἐλληνοπελασγικά<sup>50</sup>. Πάντως ἐξακολουθοῦν νὰ ὑπάρχουν διαφορετικές ἀπόψεις γιὰ τὴν καταγωγὴ τῶν Παϊόνων μεταξὺ τῶν ἐπιστημόνων. Ἄλλοι τους θεωροῦν Ἰλλυριοὺς (H. Krahe, A. Mayer), ἄλλοι Θράκες (D. Deceν), πὺν ὁμῶς εἶδαμε ὅτι καὶ ὁ Ἡρόδοτος τους διαφοροποιεῖ ἀπὸ τους Θράκες. Ο Vladimir Georgiev, Βουλγαρὸς γλωσσολόγος, βασισμένος σὲ γλωσσολογικά δεδομένα, ἀλλὰ καὶ στὴν πληροφορία τοῦ Στράβωνα, δέχεται τους Παίονες ὡς λαὸ φρυγικῆς καταγωγῆς με ἓνα ὑπόστρωμα (substrat) θρακομυσικὸ καὶ ἓνα μεταγενέστερο ἰλλυρικὸ ἐπίστρωμα (superstrat)<sup>51</sup>.

Αργότερα οἱ Παίονες δέχτηκαν ἐντονότερες μακεδονικὲς ἐπιδράσεις<sup>52</sup>, ὅπως εἶχαν δεχθεῖ ἀντίστοιχες ἐπιδράσεις, λόγῳ γειτονίας, καὶ ἀπὸ τους Ἰλλυριοὺς καὶ ἀπὸ τους Θράκες<sup>53</sup>. Πολλοὶ ἐπιστήμονες υποστήριξαν πῶς οἱ Παίονες, πὺν ἦταν ἐγκατεστημένοι τὴν ἐποχὴ τοῦ Τρωικοῦ πολέμου στὴν κοιλάδα τοῦ Εὐριῶνα, μιλοῦσαν τὴν ἰδίᾳ γλῶσσα με τους Τρώες<sup>54</sup>. Οἱ Παίονες δὲν ἦσαν Ἕλληνες ὅπως οἱ Ἀθηναῖοι ἢ οἱ Κορινθιοί, γράφει ὁ Irwin Merker σὲ σχετικὰ πρόσφατη μελέτη τοῦ (1965) καὶ διερωτᾶται «μήπως οἱ πρόγονοι τῶν Παϊόνων καὶ τῶν Ἀθηναίων καὶ Κορινθίων προήλθαν ἀπὸ κάποια κοινὴ κοιτίδα τῆς Βαλκανικῆς, ὅπου μιλοῦσαν τὴν ἰδίᾳ ἢ παραπλήσια γλῶσσα καὶ εἶχαν τὸν ἴδιο πολιτισμό;»<sup>55</sup>. Ἀλλῶστε κατὰ τὴ μαρτυρία τοῦ Πανσανία (Ε' 1.4) ὁ ἐπώνυμος πρόγονος τῶν Παϊόνων Παίων ἦταν ἀδελφός τοῦ Επειοῦ καὶ τοῦ Αἰτωλοῦ, προγόνων τῶν Επειῶν Ἡλείων καὶ τῶν Αἰτωλῶν<sup>56</sup>. Εἶναι σημαντικὴ ἡ μαρτυρία αὐτὴ τοῦ Πανσανία, γιὰτὶ διαπι-

48. Θουκυδίδου, *Ιστορίαι*, Β' 98. Γιὰ τὰ ἀναφερόμενα φύλα πρβλ. Ν. Κ. Μουτσόπουλος, «Σιδηρόκαστρο-Ηράκλεια Σιντική», *Φύλια Ἐπη, Τιμητικός τόμος εἰς Γ. Μυλωνάν*, τ. Δ', Ἀθήνα 1990, σ. 142 ἐξ.

49. Στράβων, Ζ' 331, Teubner, σ. 466: *Τοὺς δὲ Παίονας οἱ μὲν ἀποίκους Φρυγῶν οἱ δ' ἀρχηγέτας ἀποφαίνουσι*. Πρβλ. Otto Abel, *Geschichte des Makedonischen Reiches bis Philipp II*, 1847, κατὰ μετάφραση τοῦ Μαγγ. Δήμιτσα, Λειψία 1860, σσ. 66-67.

50. Οἱ Παίονες ἦσαν συγγενεῖς με τους Ἀγριάνες ἢ Γρασίους τῆς ἀνω λεκάνης τοῦ Στρυμόνα, «παλαιγενεῖς καὶ παλαιχθονες», κάτοικοι τῆς ὁποίας ἦσαν, κατὰ τὸν Αἰσχύλο, οἱ Πελασγοί (*Ικετ.*, στ. 250): Σωκρ. Λιάκος, *Προέλευση τῆς ἀρχαιομακεδονικῆς*, Θεσσαλονίκη 1973, σσ. 4, 8. Πρβλ. I. L. Merker, «The Ancient Kingdom of Paionia», *Balkan Studies* 6 (1965) 37.

51. V. Georgiev, ὁ.π.

52. V. Georgiev, ὁ.π.

53. I. L. Merker, ὁ.π., σ. 36.

54. Παν. Κ. Γυϊόκας, ὁ.π.

55. I. L. Merker, ὁ.π., σ. 35.

56. Πανσανίας, *Ηλιακά*, Α' 1.4: *γενέσθαι δ' οὐν φασιν αὐτῷ Παίονα καὶ Ἐπειόν τε καὶ Αἰτωλόν ...*

στόνουμε ότι οι αρχαίοι Έλληνες θεωρούσαν τους Παίονες Έλληνες. Τα τοπωνύμια, επίσης, συμβάλλουν στο ίδιο συμπέρασμα<sup>57</sup>.

Βεβαίως στην ελληνική καταγωγή των Παιόνων συμβάλλουν και τα νομισματικά δεδομένα (παραστάσεις νομισμάτων, ονόματα και ελληνικές επιγραφές). Τα στοιχεία αυτά όμως αναφέρονται σε μια μεταγενέστερη ιστορική περίοδο, μιαν εποχή δηλαδή όπου η πολιτική, οικονομική και πολιτιστική διείσδυση του ελληνισμού ήταν εντονότατη σε όλο το βαλκανικό χώρο<sup>58</sup>.

Ας ρίξουμε όμως μια σύντομη ματιά για τους τόπους εγκαταστάσεως των Παιόνων καθώς και για την έκταση και τα όρια της επικρατείας τους.

Η εγκατάσταση των Παιόνων, που είδαμε πως κατά τον Ηρόδοτο ήσαν άποικοι Τεύκρων της Τροίας<sup>59</sup> και κατά το Στράβωνα Φρυγών (Ζ' 331), στις περιοχές της Μακεδονίας έγινε κατά την άποψη ορισμένων επιστημόνων «ίσως μετά τον Τρωικό πόλεμο»<sup>60</sup>.

Άλλοι θεωρούν πως η εξάπλωση των Τρωαδιτών Παιόνων πραγματοποιήθηκε μεταξύ 1500 και 1200 π.Χ., δηλαδή αμέσως μετά την προώθηση των αρχαίων ελληνόφωνων μακεδονικών φυλών στη Β. ορεινή περιοχή της Πιερίας γύρω στο 1900-1600 π.Χ.<sup>61</sup>.

Πάντως την εποχή του Τρωικού πολέμου τα σύμμαχα έθνη των Τρώων είχαν έσχατα όρια την Αμυδώνα, τον Αξιό και την Παιονία<sup>62</sup>. Γνωρίζουμε

57. *Παιονίδας*, ονομασία αθηναϊκού δήμου (Αττικής) και θέση στην Αργολίδα (ΒCH 33 (1909) 176). Η παιονική ονομασία επίσης των *Στόβων* μοιάζει με τα Στύβηρα της Πελαγονίας, η πρωτεύουσα *Βυλάζορα* μοιάζει με την πόλη *Άζωρον* της Πελοποννήσου, η οποία βεβαίως είναι ελληνική. Άστιβος, όπως είδαμε, είναι όνομα ποταμού όπου οι Παίονες βασιλιάδες λούονταν κατά την τελετουργία της στέψης τους, και είδαμε επίσης στα προηγούμενα ότι *Άστιβος* σημαίνει, κατά τον I. L. Merker, *ό.π.*, σ. 37, «untrodden», δηλαδή —κατά το *Harrap's New Shorter Dictionnaire*, σ. 909, λ., «ελάχιστος συγκαταβαλλόμενος δρόμος». Επίσης σχετίζεται με τη λ. *στίβος* (Ησύχιος, *ό.π.*, στ. 1393, *στίβος· τρίςβος, οδός και ίχνους ζήτησις*). *Πρασιάς* είναι ονομασία παιονικής λίμνης (Ηρόδ., V16) και παράλληλα ονομασία δήμων στην Αττική και τη Λακωνία (*Πρασιάι*, Θουκυδ., Β' 56). Το όρος, επίσης, *Μεσάπιον* ήταν τόπος όπου οι Παίονες εθάρρυναν τους άγριους βίσωνές του. *Μεσάπιον*, επίσης, υπάρχει ονομασία στη Βοιωτία, Λοκρίδα (Θουκυδ., Γ' 101) Λακωνία (Στεφ. Βυζαντ., *Ethnica* (= *Ἐκ τῶν ἔθνικῶν στεφάνου κατ' ἐπιτομήν*, Graz 1958) σ. 447: «Μεσσαπέα, χωρίον Λακωνικῆς. τὸ ἔθνικόν Μεσσαπεύης», «Μεσάπιον, ὄρος Εὐβοίας». *Μεσσαπέας*, Πασσαίας, Γ' 20.3), στην Ήλιδα, στην Κρήτη, στην Αιτωλία κλπ. Η ονομασία του σπουδαιότερου παιονικού ποταμού Αξιού, που εμφανίζεται στον Όμηρο (Ιλ. Β 849 εξ., ΙΣΤ 288, ΚΑ 141, 157) ερμηνεύεται κατά τον Ησύχιο: *ἄξος· ὕλη παρὰ Μακεδόσιν*. Αλλά και η ονομασία γειτονικών πόλεων που είναι καθαρά ελληνική: *Εἰδομένη* (Ησύχιος, *πόλις Μακεδονίας*). Τα ερείπια της επισημάνθηκαν κοντά στο χωριό Marvinci ΒΑ της Γευγελής, [πρβλ. Φ. Πέτσας, «Χρονικά Αρχαιολογικά» 1966-67, *Μακεδονικά* 9 (1969) 105], *Γόρτυς*, *Αταλάντη*, *Εὐρώπος*, είναι «πιθανότατα παιονικές», πρβλ. I. L. Merker, *ό.π.*, σ. 37.

58. Γ. Β. Καφαντζίης, *ό.π.*, σ. 197, σημ. 4.

59. Ηρόδοτος, V 13, 2.

60. Δημ. Σαμάρης, *Ιστορική Γεωγραφία της Ανατολικής Μακεδονίας κατά την αρχαϊότητα*, Θεσσαλονίκη 1978, σ. 57.

61. N. G. L. Hammond, *ό.π.*, σ. 276.

62. *Ό.π.*, σ. 296.

ότι η Α. Κεντρική Μακεδονία ονομαζόταν Παιονία γύρω στο 1200 π.Χ. και οι κάτοικοί της Παίονες<sup>63</sup>.

Ο Αστεροπαίος φονεύεται από τον Αχιλλέα με ένα χτύπημα του σπαθιού του<sup>64</sup>. ο ίδιος χρησιμοποιούσε δόρατα. Από τον Όμηρο επίσης γνωρίζουμε ότι οι Παίονες ήσαν *ίπποκορυσταί*, δηλαδή αρματηλάτες<sup>65</sup>. Ο χαρακτηρισμός αυτός των Παϊόνων ως πολεμιστών που εμάχονταν από άρματα ταιριάζει σε λαό που ήταν εξοικειωμένος με τα άλογα και οπωσδήποτε κατοικούσε σε κάμπους<sup>66</sup>. Ο προπάτωρ των Παϊόνων Πηλεγών, ο πατέρας του Αστεροπαίου, γεννήθηκε στη συνάντηση του Αξίου και του Εριγώνα από την ένωση του θεού Αξίου και της νύμφης του Εριγώνα Περίβοιας<sup>67</sup>. Οι προμακεδόνες Παίονες ήσαν ομόφυλοι και ομόγλωσσοι πιθανότατα με τους Ατρείδες Μυκηναίους. Την εποχή αυτή οι Παίονες κυριαρχούσαν μέχρι τις Σιδηρές Πύλες και στην ανατολική πλευρά του Μέσου ρου του Αξίου, δηλαδή στην κοιλάδα των Σκοπίων.

Πολλοί υποστηρίζουν, επειδή ο Όμηρος δεν μνημονεύει τους Μακεδόνες, πως την εποχή του δεν είχαν διαβεί τον Αξιό<sup>68</sup>. Σε κάποια χρονική περίοδο μεταξύ της «εποχής του Ομήρου (ca 750 π.Χ.) και του Ησιόδου (α' μισό του 7ου αιώνα π.Χ.)», προφανώς λίγο πριν το 700, οι Μακεδόνες υπό τους Αργεάδες προωθήθηκαν στην Κάτω Μακεδονία διώχνοντας τους Παίονες<sup>69</sup>. Τότε καταστράφηκε και η πρωτεύουσά τους Αμυδώνα. Η κυριαρχία των Παϊόνων, κατά το Στράβωνα, επεκτεινόταν άλλοτε σ' ολόκληρη τη Μακεδονία<sup>70</sup>.

Την εποχή του Στράβωνα ο κύριος όγκος των Παϊόνων κατοικούσε στις περιοχές του επάνω Στρυμόνα και του Αξίου<sup>71</sup>. Την εποχή του Ηρόδοτου οι

63. N. G. L. Hammond, *ό.π.*

64. Όμηρος, *Ιλ.* Φ 162-182.

65. Όμηρος, *Ιλ.* Π 287, Φ 205.

66. N. G. L. Hammond, *ό.π.*, σ. 296.

67. *Ο.π.*, σ. 297.

68. I. L. Merker, *ό.π.*, σ. 39.

69. *Ο.π.*, σ. 40. Για την πρωτεύουσά τους Αμυδώνα, πρβλ., Fanoula Papazoglou, *Les villes de Macédoine*, σσ. 33, 34, 400

70. I. L. Merker, *ό.π.*, σ. 40.

71. Στράβων Ζ' (C331), απόσπ. 41, επιτ. βατικ.: "Ὅτι καὶ πάλα καὶ νῦν οἱ Παίονες φαίνονται πολλὴν τῆς νῦν Μακεδονίας κατεσχόκτες ... καὶ Κρηστωνίαν καὶ Μυθρονίδα πάσαν καὶ τὴν Ἀγριάνων μέχρι Παγγαίου ὑπ' αὐτοῖς γενέσθαι καὶ Ζ' , απόσπ. 36: Οὐ μόνον δ' ὁ Ἄξιός ἐκ Παϊόνων ἔχει τὴν ῥύσιν ἀλλὰ καὶ ὁ Στρυμῶν.—Στράβων Ζ' , απόσπ. 4, επιτ. βατικ.: Ἡ δὲ Παιονία ... πρὸς δύναν δὲ τοῖς Θρακίοις ὄρεσι, πρὸς ἄρκτον δ' ὑπέρεκται τοῖς Μακεδόσι, διὰ Γορτυνίου πόλεως καὶ Στόβων ἔχουσα τὰς εἰσβολὰς ἐπὶ τὰ πρὸς ... δι' ὧν ὁ Ἄξιός ρέων δυσείσβολον ποιεῖ τὴν Μακεδονίαν ἐκ τῆς Παιονίας ... πρὸς νότον δὲ τοῖς Αὐταριάταις καὶ Δαρδανίοις καὶ Ἀρδιαίοις ὁμορεῖ· ἐκτέταται δὲ καὶ μέχρι Στρυμῶνος ἢ Παιονία. Επίσης Στράβων Ζ' , απόσπ. 38, επιτ. βατικ.: καὶ τὴν Παιονίαν μέχρι Πελαγονίας καὶ Πιερίας ἐκτετάσθαι φασί. Πρβλ. Πολύβιον, XXIII 10, 4: νῦν μὲν Ἡμαθίαν, τὸ δὲ παλαιὸν Παιονίαν προσαγορευομένην. T. Livius XL 3: in Emathiam quae nunc dicitur, quondam appellata Paeonia est. Πρβλ. Γ. Β. Καφανττζή, *ό.π.*, σ. 196.

Παίονες έχουν εξαπλωθεί στο μεγαλύτερο μέρος της πεδιάδας των Σερρών<sup>72</sup>. Ο Στράβωνας μας πληροφορεί: *“Οτι και πάλαι και νυν οί Παίονες φαίνονται πολλήν τῆς νυν Μακεδονίας κατεσχηκότες, ὡς και Πέρινθον πολιορκήσαι, και Κρηστωνίαν και Μυγδονίδα πᾶσαν και τὴν Ἀγριάνων μέχρι Παγγαίου ὑπ’ αὐτοῖς γενέσθαι”*<sup>73</sup>.

Από τις περιοχές της Κάτω Μακεδονίας έδιωξαν ή υποδούλωσαν τους Παίονες οι Μολοσσοί Ορέστες και οι Αργεάδες Μακεδόνες που, σύμφωνα με την παράδοση, κατέβηκαν *ἐξ Ἰλλυριῶν*<sup>74</sup>. Δεν ήταν δυνατό να κατάγονταν από το Άργος της Πελοποννήσου, αλλά πιθανότατα από το Άργος της Αμαντίας ή το Άργος της Ορεστείας ή το ομώνυμο της Παιονίας, στη χώρα των Αργεσταίων<sup>75</sup>, μεταξὺ Viniciani και Vodonrati στη συνάντηση του Αξίου με τον Εριγώνα και την Bregalnitsa<sup>76</sup>.

Σύμφωνα με την παράδοση που μας διέσωσε ο Ηρόδοτος (IX 137), οι Τημενίδες, μετά την αναχώρησή τους από το Άργος, την καταφυγή τους στους Ιλλυριούς, την επιστροφή τους από την Ιλλυρία και την πρόσκαιρη εγκατάστασή τους στη Μακεδονική Λεβαία, βλέπουμε ότι τελικά καταλήγουν στην Έδεσσα<sup>77</sup>. Πριν όμως φθάσουν στην οχυρωμένη πόλη, ίδρυμα Φρυγών (πέλας τῶν κήπων τῶν λεγομένων εἶναι Μίδεω τοῦ Γορδῖεω [Ηρόδ. IX 138]), διέβησαν έναν ποταμό, στον οποίο *θύουσι οί τούτων τῶν ἀνδρῶν ἅπ’ Ἀργεως ἀπόγονοι <ὡς> σωτήρι*. Ο ποταμός αυτός θα πρέπει, σύμφωνα με την πορεία των Τημενιδών, όπως προκύπτει από τη διήγηση του Ηροδότου, να είναι ο Αξίος, ένα ποτάμι μεγάλο και βαθύ (*μέγας οὕτως ἐρρῆν ὥστε τοὺς ἱππέας μὴ οἶους τε γενέσθαι διαβῆναι*), το οποίο είχαν θεοποιήσει και οι Παίονες και οι Μακεδόνες. Και δεν πρέπει να λησμονούμε πως ο προπάτωρ των Παϊόνων Πηλεγών γεννήθηκε ακριβώς στην περιοχή αυτή του Παιονικού Άργους από το γάμο του θεού Αξίου και της νύμφης του Εριγώνα Περίβοιας. Κατά τον Vladimir Georgiev η ρίζα του ονόματος ενός ομώνυμου παραπλάσιου του Δούναβη είναι δαχο-μυσική<sup>78</sup>.

Όπως αναφέραμε και στα προηγούμενα, γύρω στο 750 π.Χ. κατόρθωσαν οι Αργεάδες βασιλιάδες των Μακεδόνων να απωθήσουν τους Παίονες πολύ ανατολικότερα του Αξίου και ίσως ο μύθος που διέσωσε ο Ηρόδοτος να ανα-

72. Ηρόδοτος, V 13: *Εἴη δὲ ἡ Παιονία ἐπὶ τῷ Στρυμόνι ποταμῷ πεπολιωμένη.*

73. Στράβων, Εκ του Ζ', επιτ. (Teubner, σ. 467).

74. Ηρόδοτος, IX 137: *Τοῦ δὲ Ἀλεξάνδρου τούτου ἔβδος γενέτωρ Περδίκκης ἐστὶ ὁ κτησάμενος τῶν Μακεδόνων τὴν τυραννίδα τρώων τοιῶδε· ἐξ Ἀργεος ἐφυγον ἐς Ἰλλυριοὺς τῶν Τημενίου ἀπογόνων τρεῖς ἀδελφοί, Γαυάνης τε καὶ Ἀέροπος καὶ Περδίκκης, ἐκ δὲ Ἰλλυριῶν ὑπερβαλόντες ἐς τὴν ἄνω Μακεδονίην ἀπίκοντο ἐς Λεβαίην πόλιν ...*

75. Πρβλ. Στέφ. Βυζάντιος, *Αἰγεσταῖοι οἱ Θεσπρωτοί*.

76. N. G. L. Hammond, *ό.π.*, χάφτης αφ. 9, σσ. 80, 185, 201.

77. Ηρόδοτος, IX 138.

78. Vl. Georgiev, *ό.π.*, σσ. 7, 33.

φέρεται σ' αυτήν ακριβώς την κίνηση, την εξάπλωση των Μακεδόνων και στη νότια περιοχή του Αξιού, γύρω στο 700 π.Χ.<sup>79</sup>.

Την πρόωμη αρχαϊκή εποχή οι Παίονες γνώρισαν μιαν ιδιαίτερη εξάπλωση σε περιοχές της ΒΑ Μακεδονίας, αναφέρεται μάλιστα εκστρατεία τους εναντίον των Περινθίων, τους οποίους ενίκησαν (Ηρόδ. V 1, 2-3).

Το 513/12 π.Χ. οι Παίονες και οι ομόφυλοί τους Σιριοπαίονες υποτάχθηκαν στους Πέρσες και οδηγήθηκαν με τις οικογένειές τους στην Ασία (Ηρόδ. V 12-16, 23), όπου εγκαταστάθηκαν σε μια κώμη της Φρυγίας (Ηρόδ. V 98, 1)<sup>80</sup>.

Οι περιοχές, για τις οποίες έχουμε μαρτυρίες εγκαταστάσεως Παίωνων, είναι συνήθως πεδινές και σ' αυτές υπάρχουν οι αξιολογότερες λίμνες της Μακεδονίας.

Σε πολλές από τις λίμνες της Μακεδονίας σώθηκαν οι πάσσαλοι των λιμναίων οικισμών, στην Κερκινίτιδα, στη Δοϊράνη, στη λίμνη του Πραβίου, στα τενάγη των Φιλίππων που αποξηράνθηκαν, στην Πρέσπα, στη λίμνη της Καστοριάς και σε άλλες. Στα τενάγη των Φιλίππων ο εκσκαφέας έβγαλε πασσάλους σε καλή κατάσταση, με απολιθωμένο το ξύλο, κατά μαρτυρίες του Γκιουδαβίδη<sup>81</sup>. Αλλά και ο τραπεζικός Αισχύλος, ο οποίος γνώριζε καλά την περιοχή του κάτω Στρυμόνα, περιγράφει τους λιμναίους οικισμούς στη λίμνη Κερκινίτιδα<sup>82</sup>, όμοιους με της Πρασιάδας του Ηροδότου, οχυρωμένους με περίβολο με ξύλινους πύργους, όπως οι λιμναίοι οικισμοί των Άλπεων<sup>83</sup>.

Ιδιαίτερα όμως στις ανατολικές περιοχές του Παγγαίου εκτεινόταν, φαίνεται, μια μεγάλη λίμνη. Γνωρίζω ότι οι γεωργοί βρίσκουν στα χωράφια τους εργαλεία ψαρικής, αγκίστρια και άλλα σχετικά αντικείμενα, όπως λίθινα εργαλεία.

Πασσάλους είδαμε επίσης από τη λίμνη της Κορμίστας και άλλους από την περιοχή της Τούμπας Ηλιοκόμης, με ίχνη φωτιάς στο ανώτερο μέρος, γεγονός που αποδεικνύει μια βίαιη καταστροφή του λιμναίου οικισμού,

79. Charles F. Edson, «Early Macedonia», *Αρχαία Μακεδονία, Πρώτο Διεθνές Συμπόσιον εν Θεσσαλονίκη, 26-29 Αυγούστου 1968*, Θεσσαλονίκη 1970, I.M.X.A., σφ. 122, σσ. 17-44, όπου υποστηρίζει ότι οι Αργεάδες περί το 700 π.Χ. άφησαν την αρχική κοιτίδα τους στην Ορεσιίδα, τη λεκάνη της λίμνης της Καστοριάς' πρώτη κατάκτηση η Πιερία και ακολούθησε η Βοττιαία: N. G. L. Hammond, «The Archaeological Background to the Macedonian Kingdom», *Αρχαία Μακεδονία*, σσ. 53-67. Πβλ. Φ. Πέτσας, (Βιβλιοκρ.) «"Αρχαία Μακεδονία", Ανακοινώσεις κατά το Πρώτον Διεθνές Συμπόσιον εν Θεσσαλονίκη, 26-29 Αυγούστου 1968, Θεσσαλονίκη 1970», *Μακεδονικά* 11 (1971) 450, 451.

80. Δημ. Κ. Σαμσάρης, *ό.π.*, σ. 57.

81. Εφημ. *Ελληνικός Βορράς*, Θεσσαλονίκη, 20.12.1968. Ο Ερευνητής.

82. Αισχύλου, *Πέρσαι*, ed. H. D. Broadhead, Cambridge 1960, σ. 28, στίχ. 865, σ. 29.

83. Πβλ. Hans Reinert, *Phalbauten Unterhuldigen am Bodensee in 2200 und 1100 v.d. Ztz.*, Bodensee 1967, σ. 5 εξ.

ακριβώς όπως συνέβη και στο λιμναίο οικισμό του Διοσηλίου<sup>84</sup>.

Μεγάλη σύγχυση υπήρχε ανάμεσα στους παλιούς και νεότερους ιστορικούς για την ταύτιση της παιονικής λίμνης Πρασιάδας<sup>85</sup>. Οι παλιότεροι την ταύτιζαν με τη λίμνη (την αποξηρανθείσα) του Ταχινού<sup>86</sup>, με τη Βόλβη<sup>87</sup>, με τη λίμνη του Παγγαίου, που αναφέραμε και που αποξηράνθηκε πριν από τον πόλεμο<sup>88</sup>, με τη λίμνη του Μπουτκόβου<sup>89</sup>. Επικρατέστερη όμως είναι η ταύτιση του Πρασιάδας με τη Δοϊράνη<sup>90</sup> και ειδικά στη θέση Stari Doiran<sup>91</sup>. Στο ίδιο συμπέρασμα καταλήγει σε πρόσφατη, πολύ ενδιαφέρουσα μελέτη της και η Μαρία Γ. Παπαγεωργίου<sup>92</sup>, που ταυτίζει ταυτόχρονα και τον Όρβηλο με το Μπέλες, τη βυζαντινή *Βαλαθίστα*.

Στη λίμνη της Μεγάλης Πρέσπας οι κάτοικοι διηγούνται πολλούς θρύλους για λιμναίους οικισμούς. Και το όνομα ακόμα του γειτονικού, πέραν των συνόρων μας, χωριού Nakoleé, σημαίνει «επί πασσάλων»<sup>93</sup>.

Αλλά και στη λίμνη της Μικρής Πρέσπας, όπως μας βεβαίωσε το 1972 ο τότε διευθυντής του Κέντρου Αποδήμων Μακεδόνων της Εταιρείας Μακεδονικών Σπουδών Π. Τσάμης, που καταγόταν από το Πισοδέρι και γνώριζε την περιοχή, ανάμεσα στα χωριά Λευκώνα (Πόπλη) και Καρυές (Οροβνικ), κάτω από το «Γράιτσε», οι κάτοικοι, οι παλιοί «ρέκαρτσι» (ποταμίσιοι), πιστεύουν ότι υπάρχουν αρχαία ερείπια και πάσσαλοι λιμναίων οικισμών στο βυθό της λίμνης. Τις ίδιες πληροφορίες επίσης αναφέρει ο Κεραμόπουλλος από ντόπιους για την ύπαρξη λειψάνων λιμναίων οικισμών στη λίμνη του Ρούδνικ ή της Ρακίτσας<sup>94</sup>.

Πολλές όμως από τις λίμνες που υπήρχαν στη Μακεδονία, όπως αναφέραμε, αποξηράνθηκαν χωρίς να γίνει παράλληλα αρχαιολογική έρευνα και έτσι χάθηκαν πολύτιμες πληροφορίες για τη ζωή και τη μορφή της κατοικίας των λιμνοδίαιτων λαών της νεολιθικής εποχής<sup>95</sup>.

84. Ν. Μουτσόπουλος, *Καστοριά*, Θεσσαλονίκη 1974, σ. 228 εξ., σ. 290 εικ. 11.

85. Πρβλ. Μ. Cousinéry, *Voyage dans la Macédoine*, τ. Α', Paris 1831, σ. 179· Paulys-Wissowa, *Realencyclopaedie*, λ. *Prasias*· K. Jirecek, *Geschichte der Bulgaren*, Prag 1876, σ. 59.

86. Μ. Sieglin - Kiessling, *Ath. ant.* R.W. Macan, *Herodotus*, London 1895.

87. D'Anville, κατά Μ. Cousinéry, *ό.π.*, σ. 93.

88. Ν. Μουτσόπουλος, *ό.π.*, σ. 293.

89. G. Kazarow, *Beiträge zur Kulturgeschichte der Thraker*, Serajevo 1916, σ. 26, όπου σχετική βιβλιογραφία.

90. Μ. Cousinéry, *ό.π.*, σ. 93· Μιχ. Χρυσοχόος, *Η Πρασιάς λίμνη*, Αθήνα 1893· Paulys-Wissowa, *ό.π.*

91. *Starinar*, III, ser. III, Beograd 1925, σσ. 163.

92. Μ. Γ. Παπαγεωργίου, «Ἔστι ἐκ τῆς Πρασιάδος λίμνης σύντομος κάρτα ἐς τὴν Μακεδονίην (Ηρόδ. V, 17)», *Μακεδονικά* 10 (1970) 1-22.

93. Πρβλ. V. Kantshev, *Svornik na Ministerstvo na Narodnoto Prosbachenie*, τ. IV, σ. 34. Gawril I. Kazarow, *ό.π.*, σ. 26 σημ. 3.

94. Αντ. Κεραμόπουλλος, «Έρευναι ἐν Δυτικῇ Μακεδονίᾳ», *ΠΑΕ* (1938) 61.

95. Πρβλ. Αντ. Κεραμόπουλλος, *ό.π.* Πρβλ. και *Ελληνικός Βορράς*, 20.12.1968: «Όταν ἔγι-

Από τις γνωστές μετακινήσεις λαών είναι βέβαιο πως ένα μεγάλο μέρος του πληθυσμού και ιδιαίτερα του γυναικείου παραμένει στις αρχικές εστίες και συνεχίζει τον ιστορικό του βίο κάτω από σκλαβιά. Πρόκειται για το ιστορικό στημόνι που παραμένει στη βάση των πολιτισμών και διατηρεί και διαδίδει πανάρχαιες πίστεις, θρησκευτικές πεποιθήσεις, προλήψεις και γεωργικές, αλιευτικές και άλλες τεχνικές γνώσεις στους νέους κατακτητές. Είναι ιδιαίτερα το τμήμα αυτό του γυναικείου πληθυσμού που διατηρεί την παράδοση, όπως πάντα συμβαίνει. Γι' αυτό πιστεύω πως και τα μυστικά δρώμενα και οι προλήψεις που επιβιώνουν ακόμα στους Δουπιάκους, στον πληθυσμό δηλαδή του σημερινού Διοσηλίου, όπου στα σπήλαια που υπάρχουν πλάι στην εκκλησία του Αγίου Κωνσταντίνου επιβιώνουν ακόμη κατάλοιπα γονιμικών δρωμένων (τσουλήθρα, ανάρτηση υφασμάτων, κουρελιών κ.ά.), έχουν την απαρχή τους σ' εκείνη την απώτατη εποχή.

Από την περιγραφή του Ηροδότου πιστεύω πως μπορούμε με ασφάλεια να υποθέσουμε πως οι πανάρχαιες συνήθειες του νεολιθικού λιμνοδιαίου πληθυσμού του Διοσηλίου, που έχουν μεγάλη σχέση με τις αντίστοιχες των παιονικών εγκαταστάσεων των ιστορικών χρόνων της Πρασιάδας, οφείλονται πιθανότατα και σε φυλετική συγγένεια, δεδομένου ότι γνωρίζουμε πως τα μακεδονικά όπως και τα μολοσσικά φύλα (των Ορεστών) απώθησαν τους αρχαιότερους κατοίκους της Ορεστίδας ανατολικά.

Οι επιλογές εγκαταστάσεων των Παιόνων, όπως είδαμε, σε πεδινές περιοχές, γύρω από λίμνες, νομίζω ότι μπορούν να στηρίζουν την άποψή μας για μια προμακεδονική παιονική εγκατάσταση στη λίμνη της Καστοριάς σε ένα σύστημα ξύλινων κατασκευών επάνω σε εξέδρες που στηρίζονται σε πασσάλους και με μια δίαιτα των πληθυσμών αυτών από προϊόντα της αλιείας, όπως πιστεύω ότι μπορούσαμε να δείξουμε και με την ετυμολογία της ονομασίας του κυριότερου οικισμού τους, του Κελέτρου.

Παραμένει όμως ένα ουσιαστικό στοιχείο για να καθοριστεί. Πρόκειται για ένα όσο το δυνατόν με μεγαλύτερη ακρίβεια προσδιορισμό της χρονολογίας αυτών των εγκαταστάσεων.

Συνήθως τις εγκαταστάσεις των αποικιών αυτών των Τρωαδιτών, Τευκρο-Μυσών Παιόνων τοποθετούν (λίγο;) πριν το 1200 π.Χ., χωρίς και να καθορίζουν με μεγαλύτερη ακρίβεια τη χρονική περίοδο του τόσο σημαντικού ιστορικού γεγονότος, το οποίο επηρέασε αποφασιστικά τις ιστορικές τύχες της Μακεδονίας.

Ένα ουσιαστικό δεδομένο αποτελούν οι πάσσαλοι που σώζονται ακόμα

---

νεν ή άποξηρανσις τῆς λίμνης τοῦ Πραβίου (τενάγη Φιλίππων) ὁ ἔκσκαφεὺς ἔβγαλε πασσάλους ἐν καλῇ καταστάσει, τὸ δὲ ξύλον ἦτο ἀπολιθωμένον. Ἐρευνα σημαντικὴ διὰ τὴν ἀνακάλυψιν τῶν συνοικισμῶν αὐτῶν δὲν ἔγινε ...».

πετρωμένοι, μισοχωμένοι στο βυθό, στη νότια όχθη της λίμνης της Καστοριάς, το πλήθος των λίθινων εργαλείων που βρίσκονται συγκεντρωμένα και φυλάσσονται στο γραφείο της Κοινότητας του Δισπηλιού και τα όστρακα.

Όπως και στους αντίστοιχους λιμναίους οικισμούς της Ελβετίας, έτσι και στο λιμναίο οικισμό του Δισπηλιού η καταστροφή έγινε από φωτιά. Οι ανασκαφές του Κεραμόπουλλου το απέδειξαν αυτό με σαφήνεια<sup>96</sup>.

Πρόσφατα κατορθώσαμε να αποκτήσουμε μια ακριβέστερη χρονολόγηση ενός πασσάλου, τμήμα του οποίου στείλαμε στο γνωστό *Teledine Isotopes* του N. Jersey των Η.Π.Α. Το αποτέλεσμα της εξέτασής ήταν ιδιαίτερα αποκαλυπτικό:  $6400 \pm 120$  δηλαδή 4570-4330 π.Χ.

Η εξέταση των ευρημάτων των στρωματογραφικών τομών που επιχείρησε ο καθηγητής Γ. Χουρμουζιάδης με το επιστημονικό του συνεργείο, το καλοκαίρι του 1992, σε ορισμένα σημεία του ΒΑ τομέα του νησιού της Αναλήψεως των Δουπιάκων (υψομ. στάθμ. 650 μ.) οδήγησε στο συμπέρασμα πως πολλά από τα χρηστικά αυτά αντικείμενα εντάσσονται στα χρονικά πλαίσια της νεότερης νεολιθικής περιόδου<sup>97</sup>.

Παραμένει πάντως ένα απροσδιόριστο κενό ανάμεσα στις νεολιθικές ενδείξεις και τη νεότερη φάση. Το πρόβλημα είναι προφανές και αναφέρεται στον προσδιορισμό της πρώτης εγκαταστάσεως Τυρρηνών (Τρώων, Τευκρομυσών) - Ετρούσκων στη Μακεδονία.

Ο N. Hammond συνδυάζει τις εγκαταστάσεις αυτές με το μεταναστευτικό κύμα που διασώθηκε η μνήμη του από τους πολύ μεταγενέστερους ιστορικούς, μετά την πτώση της Τροίας (1200) και τις κινήσεις του Νεοπτόλεμου και των Μυρμιδόνων του και των Τρώων μεταξύ 1200-1190. Κάποια άλλη, μεταγενέστερη μετανάστευση Τρώων συνέβη λίγο μετά το 1100 π.Χ., όταν η φάση Τροία VII B2 καταστράφηκε<sup>98</sup>.

Τα δεδομένα όμως αυτά των Τευκρο-μυσικών (παιονικών) εγκαταστάσεων αποτελούν μια φάση της ιστορικής συνέχειας στον τόπο αυτό.

\*

Τα αρχαιολογικά όμως δεδομένα του Δισπηλιού αναφέρονται σε πολύ αρχαιότερη εποχή, η οποία πολιτιστικά προέρχεται, κατά τον N. Hammond, από την περιοχή Beyce Sulttan της Μ. Ασίας<sup>99</sup> (Via Κομοτηνή, Dikili Tash, Δράμα, Στρυμών, Vršnik), όπου και δημιούργησε το μεσολιθικό (Vršnik III-IV), c. 4000 π.Χ.

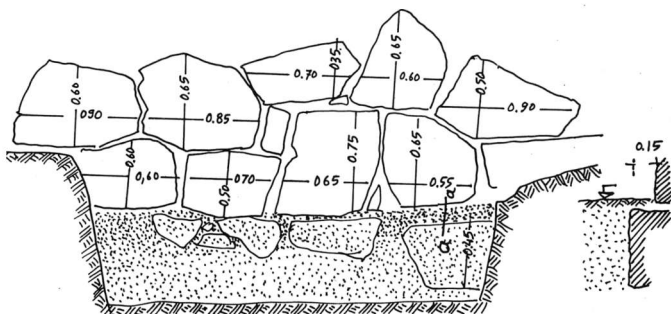
96. Αντ. Κεραμόπουλλος, «Έρευνα», ό.π., σ. 60.

97. Γ. Χ. Χουρμουζιάδης, *Προκαταρκτική έκθεση της δοκιμαστικής ανασκαφής στο λιμναίο προϊστορικό οικισμό του Δισπηλιού Καστοριάς* (χειρόγραφο σημείωμα), Θεσσαλονίκη 1992, σσ. 8-10.

98. N. G. L. Hammond, ό.π., σ. 302.

99. Ό.π., σσ. 215, 218.





Εικ. 3. Τομή και όψη του ανατολικού τείχους του Δισπηλιού με θέα προς τη Δύση.

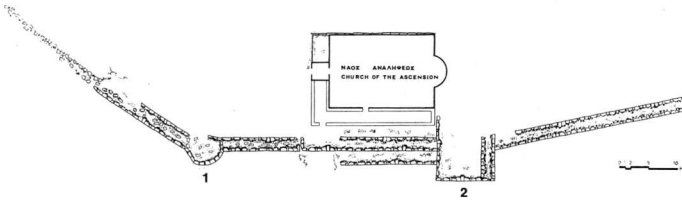
Δεν πρόκειται να ασχοληθώ εδώ με την πολιτιστική αυτή φάση, η οποία συνοδεύεται και από ικανά δείγματα ορεινών οχυρώσεων, μεγαλιθικών κατασκευών και βραχογραφημάτων, αλλά ήθελα να τονίσω μόνον πως το πανάρχαιο αυτό ανθρωπολογικό και πολιτιστικό υπόστρωμα ενός λιμνοδιαιτου λαού συνέχισε να υπάρχει και κατά τους επόμενους αιώνες, χωρίς να γνωρίσει σημαντικές μεταλλαγές ούτε κατά την εποχή των παιονικών εγκαταστάσεων ούτε και μετά, την εποχή της εμφανίσεως των μολοσσικών φύλων των Ορεστών και των Αργεαδών Μακεδόνων, τα οποία με την πάροδο του χρόνου και με ιδιαίτερα αργό ρυθμό (όπως διακρίνεται και από την προσωπογραφία της περιοχής κατά την όψιμη ρωμαϊκή περίοδο) αφομοίωσε τους προγενέστερους προϊστορικούς κατοίκους, όπως και τους μεταγενέστερους Παίονες και Θρακο-φρύγες, όσους τουλάχιστον παρέμειναν στις αρχικές τους εστίες.

#### Τα τείχη του Δισπηλιού

Τα τείχη του Δισπηλιού διακρίνονταν σε ορισμένα σημεία του οχυρωματικού περιβάλλοντος, το μεγαλύτερο όμως τμήμα τους ήταν σκεπασμένο από άγρια βλάστηση. Παλιότερα (1960-1970) τα τείχη διακρίνονταν στο ίδιο ύψος αλλά σε πολύ καλύτερη κατάσταση, όπως διακρίνεται άλλωστε αυτό και από τις φωτογραφίες που δημοσίευσα τότε (1974)<sup>100</sup>.

Τις πρώτες πληροφορίες για την ύπαρξη του τείχους μάς τις έδωσε ο αρχαιολόγος Ν. Γ. Παπαδάκης: «Μόνον παρά την νοτιάν άχθην της λίμνης επί του “νησιού” των Δουπιάκων, γλώσσης δηλαδή γής έξεχούσης ύπέρ τον

100. Ν. Κ. Μουτσόπουλος, ό.π., σ. 325, εικ. 40, σ. 327, εικ. 42, σ. 329, εικ. 44.



Εικ. 4. Το μεσημβρινό τμήμα του τείχους το οποίο εφάπτεται στο ναό της Αναλήψεως. 1: ο κυκλικός πύργος, 2: η πύλη. Το τμήμα 1-2 καταστράφηκε πρόσφατα σε επεμβάσεις για τη διαμόρφωση κηπαρίου.

(σήμερον ἐν χειμῶνι μόνον) λιμνόκλυστον μυχόν σώζεται ἐν μέρει —μέχρι 2 μ. ὕψους ἑνιαχοῦ— τείχος πολυγωνικόν μεγάλων τελεκητῶν λίθων ...»<sup>101</sup>.

Οι παλιοί κάτοικοι του γειτονικού οικισμού θυμούνται ότι σε αρκετά σημεία, το μεσημβρινό και το ανατολικό τείχος διατηρείτο, άλλοτε, σε πολύ μεγαλύτερο ὕψος. Θυμούνται επίσης ότι για πάρα πολλά χρόνια, τα τείχη του λιμναίου οικισμού χρησιμοποιήθηκαν ως λατομείο για την προμήθεια λίθων για την ανέγερση σπιτιῶν στην Καστοριά αλλά και στο Δισπηλιό. Τους ογκόλιθους του τείχους τεμάχιζαν με λοστούς και βαριές και το δομικό υλικό μετέφεραν με τα «καράβια» της λίμνης στην απέναντι ὄχθη. Το κωδωνοστάσιο του μητροπολιτικού ναοῦ της Καστοριάς (του Αγίου Νικολάου), κατασκευάστηκε, κατά την παράδοση, με λιθάρια ἀπὸ τα τείχη του Δισπηλίου.

Απὸ μια γριά του Δισπηλίου, που πέθανε σε ηλικία 110 χρονῶν, ο μπαρμπα-Ναούμης Τσιονίδης, που γεννήθηκε το 1906, ἄκουσε παλιά, ὅταν ἦταν νέος, γύρω στο 1925, πὼς το τείχος στο «Νησί» «εναγύρω εἶχε ὕψος 2 μέτρα» (εικ. 3). Ἄλλοι μοῦ διηγήθηκαν πὼς η καταστροφή του συμπληρώθηκε ἀπὸ την αφαίρεση του ασβεστολιθικοῦ υλικοῦ για τα ασβεστοκάμινια του Δισπηλίου. Κάποιοι ἄλλοι θυμούνται σχετικά πρόσφατη καταστροφή του τείχους ἀπὸ την αφαίρεση υλικοῦ για την κατασκευή, το 1934-35, του νέου υπερυψωμένου δρόμου που οδηγεῖ ἀπὸ το δημόσιο, ασφαλτοστρωμένο δρόμο στην Ανάληψη. Υλικό αφαιρέθηκε ἀπὸ τα τείχη για την κατασκευή ἐπίσης ενός δρόμου που, ἀπὸ το «Γκόλι», οδηγεῖ στο Ἄργος Ορεστικό. Η καταστροφή συμπληρώθηκε στα χρόνια μας, ὅταν, θέλοντας να «ευπρεπίσουν» την εἴσοδο του ναοῦ της Αναλήψεως —ο οποίος ἔχει ἀνιδρωθεῖ σύμφωνα με ἐντοιχισμένη ἐπιγραφή το 1857 ἐπάνω σε ἀρχαῖο κτίσμα— κατέστρεψαν ἓνα μεγάλο τμήμα του μεσημβρινοῦ τείχους, δημιουργώντας το προαύλιο του κηπαρίου.

101. Ν. Γ. Παπαδάκης, ὁ.π.

Κάτω από τον περιβόλο και το μπετόν του προαυλίου έχει καλυφθεί το πολύτιμο ΝΑ τμήμα του πυλώνα της εισόδου (εικ. 4).

Το λατομείο των ασβεστολίθων βρισκόταν πιθανότατα στα απότομα βράχια που δεσπόζουν στις Β. παρυφές του βραχόβουνου, στους πρόποδες του οποίου βρίσκεται ο οικισμός, κοντά στη θέση της «Ντούπκας», της σπηλιάς με το «αγίασμα» και το «τρυποπέραςμα», στην οποία οφείλεται και η παλιά ονομασία του οικισμού Δουπιάκοι.

Για τα συμβαίνοντα στη σπηλιά (την «ντούπκα»), πλάι στον Άγιο Νικόλαο, που είναι σκαρφαλωμένος στους βράχους που δεσπόζουν στον οικισμό και που παλιά ήταν το νεκροταφείο του χωριού «Ντουπιάκι» - Δουπιάκι, μου διηγήθηκε ένας γέρος του χωριού, που η μάνα του ασχολείτο ιδιαίτερα με τα δρώμενα του «Τρυποπεράσματος», ότι οι γυναίκες που ήθελαν παιδί «τις τάιζε ένα χόρτο» και μετά τις οδηγούσε στη σπηλιά. Αυτά συνέβαιναν ανήμερα της Αναλήψεως. Εμένα με έστειλε η μπάμπω μου να σκαρφαλώσω, επάνω από τη σπηλιά, για να ρίχνω νερό να βραχούν οι γυναίκες, να μουσκέψουν. Μετά έριχνα τρεις πέτρες και μετά περνάγανε μέσα στη σπηλιά και πήγαιναν στην τσουλήθρα. Και σήμερα διακρίνονται καθαρά στο εσωτερικό της σπηλιάς με τα δύο ανοίγματα ο λειασμένος ασβεστολιθικός βράχος (η τσουλήθρα), από τη μακροχρόνια χρήση του από γυναίκες που ήθελαν να αποκτήσουν παιδί.

Αποφασίσαμε να αρχίσουμε την ανασκαφή από ένα σημείο της ΝΑ γωνίας, πολύ κοντά στον ανατολικό τοίχο του περιβόλου της εκκλησίας, όπου διακρινόταν επιφανειακά ένας λιθοσωρός (εικ. 5).

Ορισμένοι από τους λίθους του ήταν ιδιαίτερα μεγάλων διαστάσεων. Επάνω και ανάμεσα στο σωρό των λιθαριών είχαν φυτρώσει και θεριέψει ορισμένες κορομηλιές που κι αυτές είχαν συμβάλει στην αποκόλληση των λίθων από τις θέσεις τους. Με την ανασκαφή άρχισε σιγά-σιγά να αποκαλύπτεται το ΝΑ τμήμα της πύλης (εικ. 6, 7).

Κατά τον επιφανειακό καθαρισμό της Β. εσωτερικής πλευράς του τείχους άρχισαν να εμφανίζονται ήδη σε αρκετά επιφανειακή στάθμη (-0,10-0,20) νεολιθικά όστρακα μαζί με μεσαιωνικά όστρακα και κοσμήματα, όπως ένα τεμάχιο βραχιολιού από ναλόμαζα, ένα νεολιθικό πηνίο και ένας λίθινος «πεσσός» με πλευρά 0,02 μ. σε μίαν απόσταση 5,5-6,50 από τη ΒΔ εσωτερική γωνία του πυλώνα. Αυτή η αναταραχή των στρωμάτων οφείλεται σε σχετικά πρόσφατες επεμβάσεις και στο εσωτερικό του οχυρωμένου αρχαίου οικισμού («Νησί») για τη διαμόρφωση ποδοσφαιρικού γηπέδου, αλλά και στην εξωτερική διαμόρφωση της μεσημβρινής περιοχής για λόγους «εξωραϊσμού» με μηχανικό εκσκαφέα, ώστε να δημιουργηθεί επίπεδος χώρος για τους πανηγυριστές που συγκεντρώνονται στις εκδηλώσεις που πραγματοποιούνται στο σημείο αυτό ανήμερα της εορτής της Αναλήψεως. Κατά τά άλλα η περιοχή

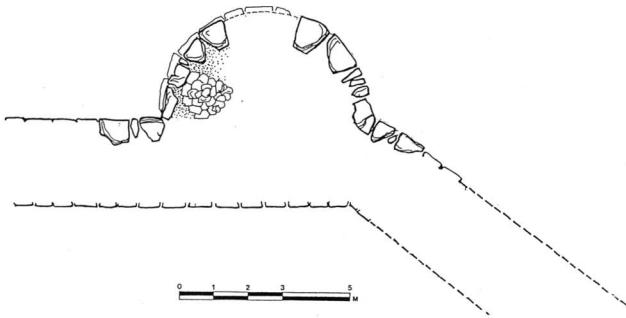


*Εικ. 5. Ανατολική όψη του τείχους στο ψηλότερα διατηρούμενο τμήμα του.*



*Εικ. 6. Το ανατολικό τμήμα της πύλης μετά την ανασκαφή.*





Εικ. 8. Το μεσημβρινό τείχος του Δισπηλιού στο σημείο της υλάσεως.

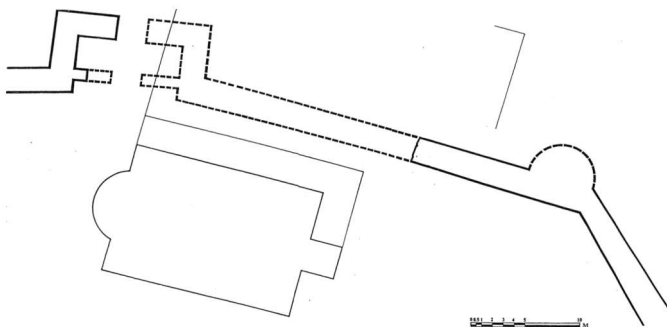
χους, ο Ν. και ο ΝΔ., υπάρχουν ίχνη από έναν ημικυλινδρικό πύργο, του οποίου ελάχιστοι λίθοι της πρώτης στρώσεως σώζονται (εικ. 8, 9). Στο σημείο αυτό δημιουργείται η στροφή με ΒΔ. κατεύθυνση, η οποία υπαγορεύεται από μια φυσική μισγάγγεια του εδάφους που υπάρχει εξωτερικά. Η διάμετρος του ημικυκλίου στη βάση του πύργου είναι 6,20 μ. (εικ. 8, 9).

Στη συνέχεια προσπαθήσαμε να προσδιορίσουμε τη ΒΑ. γωνία του τείχους, αφού προηγουμένως απαλλάξαμε τον τόπο από την άγρια βλάστηση. Και στο σημείο αυτό επαληθεύσαμε το πάχος του τείχους 2,40 μ. Το ανατολικό τείχος όμως είναι λεπτότερο (1,80-1,90 μ.).

Στη συνέχεια, με πολλές δυσκολίες λόγω της επιχώσεως, προσπαθήσαμε να διερευνήσουμε την επέκταση του ανατολικού κλάδου του τείχους προς βορρά. Σε ένα μικρό τμήμα της δυτικής όψεώς του διακρίνονται τρεις στρώσεις δόμων, οι οποίοι και μας δίνουν τη δυνατότητα να μελετήσουμε την δομή του συστήματος (εικ. 5, 10).

Η έρευνα έδειξε ότι το ανατολικό τείχος σταματάει σε μια απόσταση 33,50 μ., από την εσωτερική ΝΑ. γωνία. Συνεχίσαμε τον έλεγχο σε διάφορα σημεία της πιθανής επεκτάσεώς του. Μάταια όμως, γιατί κανένα ίχνος θεμελίων δεν κατορθώσαμε να επισημάνουμε. Μόνο σε μια απόσταση 62,30 μ. από την εσωτερική ΝΑ. γωνία του τείχους επισημάνσαμε ένα λιθωφόρο που καθιέρωσε σε ένα τμήμα 5×12 μ. Ίσως πρόκειται για τμήμα της θεμελίωσης του Β. τείχους που έχει ολοσχερώς εξαφανιστεί ή για λατίπες που παρέρμεναν από τον επιτόπου τεμαχισμό των δόμων λίθων, πριν από τη μεταφορά τους με τα «καράβια» της λίμνης στην Καστοριά<sup>102</sup>.

102. Αντ. Κεραμόπουλος, ό.π., σ. 59: το τείχος «είναι προς την λίμνη κατεστραμμένον, διότι, ως φαίνεται, οί λίθοι ἀπήγοντο διὰ λέμβων εἰς Καστορίαν».



Εικ. 9. Αποκατάσταση του κεντρικού τμήματος του μεσημβρινού τείχους του Δισπηλίου, μετά την ανασκαφή.

Τα δεδομένα για τη χρονολόγηση του τείχους του Δισπηλίου είναι δύο ειδών, κατασκευαστικά και μορφολογικά. Το πάχος του τείχους: 2,50-2,70 μ. συμπίπτει με τον μέσο όρο των τειχών της αρχαιότητας, ο οποίος κατά τον Αναστάσιο Ορλάνδο εκυμαίνεται συνήθως μεταξύ 2,70-3,30 μ.<sup>103</sup>

Μοναδικό σημείο, στο οποίο διατηρείται σε ύψος το τείχος, διασώζεται, όπως αναφέραμε, στη δυτική όψη του ανατολικού τείχους του Δισπηλίου (εικ. 3, 5). Οι ομοιότητες που παρατηρούνται με αντίστοιχες ακανόνιστες μορφές δομής, όπως στο κυκλώπειο τείχος της Ακροπόλεως των Αθηνών<sup>104</sup> (εικ. 10) ή την εσωτερική όψη του τείχους της ακροπόλεως των Μυκηνών<sup>105</sup> —πρόκειται για το τείχος που έγινε για να προστατεύσει τον ταφικό κύκλο— και το οποίο ο Wace χρονολογεί στην ΥΕ ΙΙΙ εποχή, όπως και με άλλα σημεία των όψεων των κυκλωπειών τειχών των Μυκηνών<sup>106</sup> (στοιχ. λαμπάδες και στο υπέρθυρο της Πύλης διαπιστώνεται η χρήση «σφύρας και πρίονος»)<sup>107</sup> σε θολωτούς μυκηναϊκούς τάφους<sup>108</sup> και αλλού, δεν θα πρέπει να μας παρασύρουν σε χρονολογικές προσεγγίσεις.

Τα κυκλώπεια τείχη της ακροπόλεως των Μυκηνών συνήθως χρονολογούνται στην ΥΕΙΙΙΑ (Β. τείχος) και ΥΕΙΙΒ (Β. πύλη, πύλη Λεόντων)<sup>109</sup>. Το

103. Α. Κ. Ορλάνδος, *Τα υλικά δομής των αρχαίων Ελλήνων*, τ. Α', 2, Αθήναι 1958, σ. 205.

104. W. Wrede, *Attische Mauern*, Athen 1933, εικ. 1.

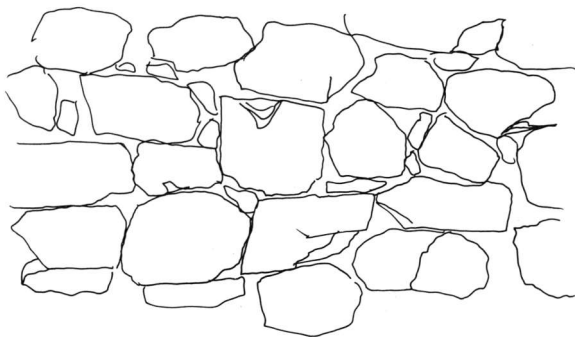
105. Α. J. B. Wace, *Mycenae*, N. Jersey 1949, πίν. 81α.

106. Γ. Μυλωνάς, «Η βόρεια πύλη των Μυκηνών», *Χαριστήριον εις Αναστάσιον Κ. Ορλάνδον*, τ. Α', Αθήναι 1965, πίν. IV, V.

107. Γ. Μυλωνάς, *ό.π.*, σ. 217 σχ. 3.

108. Α. J. B. Wace, *ό.π.*, σσ. 17, 30, 43, πίν. 63α.

109. Σπ. Ιακωβίδης, *Η μυκηναϊκή ακρόπολη των Αθηνών*, Αθήναι 1962, σ. 225.



Εικ. 10. Το μυκηναϊκό τείχος της Ακροπόλεως των Αθηνών.

κυκλώπειο τείχος των Αθηνών χρονολογούν συνήθως λίγο μεταγενέστερα, στη δεύτερη φάση δραστηριοτήτων της ακροπόλεως των Μυκηνών, στη ΥΕΙΙβ περίοδο<sup>110</sup>.

Σχετικά με την κλίμακα του ακανόνιστου-κυκλώπειου συστήματος δομής έχουμε να παρατηρήσουμε ότι τα αρχαιότερα κατασκευάζονται με μικρότερων διαστάσεων λίθους, όπως του Διμηνίου<sup>111</sup>. Επίσης στις Μυκίνες οι λίθοι της τελευταίας φάσεως είναι μικρότεροι και εμφανίζουν περισσότερα και συστηματικότερα ίχνη πελεκήματος από τους προηγούμενους<sup>112</sup>.

Σχετικά με τις διαστάσεις, τα πάχη των κυκλώπειων τειχών βλέπουμε ότι είναι πολύ μεγάλα: 17 μ. το ανατολικό και νότιο μέρος της Τίρυνθας και 3,60 στη ΝΑ. γωνία της Ακροπόλεως των Αθηνών. Κατά μέσον όρον, γράφει ο Σπύρος Ιακωβίδης, είναι 7,50 στην Τίρυνθα, 5,50 στο Γλά της Κωπαΐδας, 5 μ. στις Μυκίνες και 4,50 στην Αθήνα<sup>113</sup>.

Οι διαστάσεις των δόμων λίθων στην κυκλώπεια τειχοποιΐα πολύ συχνά υπερβαίνει το 1 μ. μήκος και κάποτε φθάνει τα 3,25 μ.

Όλα αυτά αποθαρρύνουν οποιαδήποτε χρονολογική προσέγγιση των τειχών του Διοσπηλιού με τα αρχαιότερα αυτά παραδείγματα του μυκηναϊκού νότου. Μεσολαβεί και εδώ ένα μεγάλο κενό που απουσιάζουν χρονολογημένα

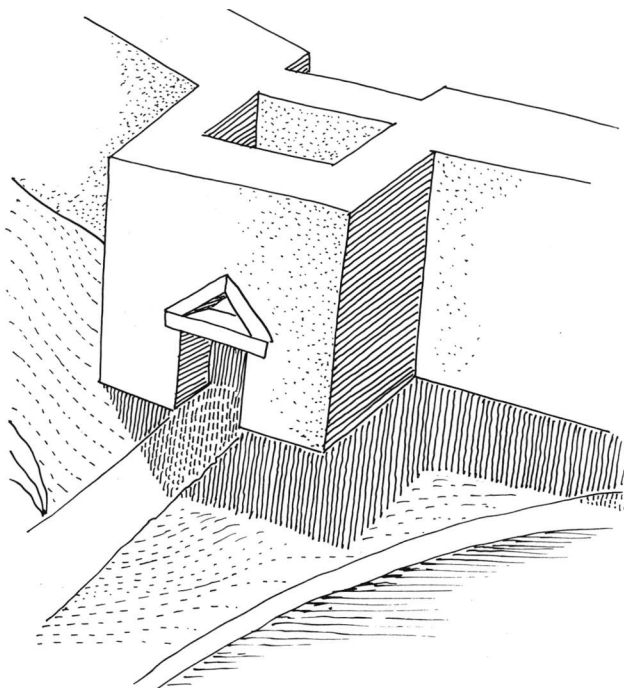
110. Εισήγηση Σπ. Μαρινάτου στη διατριβή του Σπ. Ιακωβίδη, ό.π., σ. 15, και Σπ. Ιακωβίδης, ό.π., σ. 227.

111. ΑΕ, 1953/54, σσ. 3, 59.

112. Σπ. Ιακωβίδης, «Τα κυκλώπεια τείχη», ΑΑΑ II/1 (1969) 468.

113. Ό.π., σ. 463.





*Εικ. 11. Σκαρίφημα θεωρητικής αποκατάστασης της μορφής του πυλώνα του μεσημβρινού τείχους του Δισπηλιού.*

παραδείγματα και φθάνουμε στις γνωστές μορφές τειχών με λέσβιο σύστημα δομής, το οποίο ολοκληρωμένο εμφανίζεται κατά την πρώιμη αρχαϊκή εποχή (2ο μισό του 7ου π.Χ. αιώνα)<sup>114</sup>.

Οι αμυδρές ομοιότητες με ορισμένα πρώιμα παραδείγματα της λέσβιας τειχοποιίας θα μπορούσε κανείς να επισημάνει, όπως με αυτή του αναλημματικού τείχους του αρχαιότερου τελεστηρίου της Ελευσίνας<sup>115</sup>, ή και με ακόμα αρχαιότερα λείψανα του ίδιου τείχους (8ου αιώνα)<sup>116</sup>. Μεγαλύτερες

114. Α. Κ. Ορλάνδος, *ό.π.*, σ. 246.

115. W. Wrede, *ό.π.*, σ. 5 εικ. 4· Α. Κ. Ορλάνδος, *ό.π.*, σ. 212.

116. W. Wrede, *ό.π.*, σ. 5 εικ. 3: Stützmauer der Mysterienterrasse.

αναμφίβολα ομοιότητες εμφανίζει η δομή του τείχους του Δισπηλιού με μεταγενέστερα παραδείγματα, τα οποία διατηρούν την αρχαιότητα στη μορφή τους, όπως στο τείχος στις Οινιάδες της Ακαρνανίας<sup>117</sup> (455 π.Χ.)<sup>118</sup>, αλλά και έξω από τον ελλαδικό χώρο, όπως βλέπουμε στο μεγαλιθικής δομής πολυγωνικό σύστημα του Arpino στο Λάτιο του 5ου αιώνα π.Χ.<sup>119</sup>.

Άλλα επίσης δεδομένα που μας οδηγούν σε μια μεταγενέστερη χρονολόγηση του τείχους του Δισπηλιού είναι η μορφή του πυλώνα, ο οποίος προεξέχει της εξωτερικής επιφανείας του μεσημβρινού τείχους κατά 5,45 μ. Αν και δεν έχει ολοκληρωθεί η ανασκαφή του (έχει ανασκαφεί ο μισός πυλώνας) μπορούμε να βασιστούμε στα υπάρχοντα δεδομένα για μια τυπολογική σύγκριση (εικ. 11). Οι ομοιότητές του με αντίστοιχους πυλώνες οχυρωμάτων της Αττικής, όπως του Γυφτόκαστρου (Πάνακτον) (4ος αι. π.Χ.)<sup>120</sup>, μας οδηγούν, μαζί και με την μορφή του μοναδικού κυκλικού πύργου —στο ίδιο ακριβώς σημείο του τείχους και με τις ίδιες διαστάσεις απαντιέται στην αρχαία Στύμφαλο<sup>121</sup>— να προτείνουμε προς το παρόν και με τη δέουσα επιφύλαξη ως χρονολογία του τείχους τις αρχές του 4ου αιώνα π.Χ. Και ο αείμνηστος Α. Δ. Κεραμόπουλλος είχε καταλήξει στο συμπέρασμα ότι το τείχος του Δισπηλιού ήταν πιθανώς έργο του Μακεδόνα βασιλιά Αρχέλαου (414/13-399 π.Χ.)<sup>122</sup>. Μια πιθανή θεωρητική αποκατάσταση της μορφής του πυλώνα μας δίνει η εικόνα 11.

N. K. ΜΟΥΤΣΟΠΟΥΛΟΣ

117. Α. Κ. Ουλάνδος, *ό.π.*, σσ. 311-312· Robert Lorentz, L. Scranton, *Greek Walls*, Cambridge Massachusetts 1941, σ. 17 εικ. 2.

118. Α. Κ. Ουλάνδος, *ό.π.*, σ. 311 σημ. 4.

119. J.-P. Adam, *La construction romaine*, Paris 1989, σ. 111 εικ. 234, σ. 179 εικ. 389.

120. Luigi Beschi, «La fortezza ellenica di Gyphotokastro», *Πεπραγμένα της 8ης Επιστημονικής συνόδου του Διεθνούς Ινστιτούτου Φρουρίων (IBI)*, Αθήνα 1968, σ. 130 εικ. 6, σ. 135 εικ. 14, σ. 136 εικ. 15, σ. 145.

121. Α. Κ. Ουλάνδος, *ό.π.*, σ. 204 εικ. 165.

122. Αντ. Κεραμόπουλλος, «Ἐρευναι ἐν Δυτικῇ Μακεδονίᾳ», *ό.π.*, σ. 59· του ίδιου, «Ἀνασκαφαὶ ἐν Καστορίᾳ», *ό.π.*, σ. 23· Ν. Κ. Μουτσόπουλος, *Καστοριά*, σ. 330.

## SUMMARY

N. K. Moutsopoulos, *Oppidum Celetrum: Ο λιμναίος οικισμός του Δι-σπηλιού Καστοριάς*

The only reference to Celetrum is found in Livy (XXXI, 13–XL), in his account of the march of the Roman consul Sulpicius, who, via Eordaea and Elimia, invaded the land of the Orestae and headed for Celetrum, evidently following the road across the *Argestaeus Campus*.

Oppidum Celetrum was undoubtedly on the lake of Kastoria, according to Livy's testimony and description. All the scholars, travellers, archaeologists, and researchers who have dealt with the subject (including Pouqueville, Desdevizes-du-Dézert, Dimitzas, Hammond, and Papazoglou) unhesitatingly locate Celetrum at Kastoria.

Various opinions have been ventured with regard to the name. Some assert that it comes from *kello*. According to Hesychius, a *keletron* is an implement with which τοὺς ἰχθύας θυρῶσιν ἐν τοῖς ποταμοῖς.

There is a particularly interesting old fishing method whereby the fish are forced into enclosed spaces on the bottom of the lake near the shore, from which they cannot escape. The method is known as *katikia* today. In antiquity, it was probably known as *keletra*, and very closely resembled the defensive arrangement of the stakes around the lakeside settlement, which, because of its close resemblance to the fish trap, the *keletra*, was named *Keletron* or Celetrum.

The study then seeks to determine where the Paeonians came from and where they settled and also to locate their capital, Amydon.

The whole layout of the Neolithic lakeside settlement identified as Roman Celetrum was fortified as early as the 5th century B.C., probably in the reign of Archelaus of Macedon (414/13–399 B.C.).

Remnants of the wall have been excavated relatively recently near the Church of the Analipsi. At the beginning of the 20th century, the wall survived to a greater height at the E end of the precinct.